ORDER CALLING DEFINED AREA ELECTION AND BOND AND MAINTENANCE TAX ELECTION

WHEREAS, Montgomery County Municipal Utility District No. 39, of Montgomery County, Texas (the "District"), was heretofore duly created by order of the Texas Water Rights Commission, predecessor to the Texas Commission on Environmental Quality, dated December 20, 1976, pursuant to the provisions of Chapters 49 and 54, Texas Water Code, as amended, and the provisions of Article XVI, Section 59, of the Texas Constitution; and

WHEREAS, the creation of the District was confirmed at an election held January 15, 1977; and

WHEREAS, the District is authorized pursuant to the provisions of Subchapter J, Chapter 54, Texas Water Code, as amended, to designate a defined area within the boundaries of the District that requires certain improvements, facilities, or services that primarily benefit the property within the defined area and do not generally and directly benefit the District as a whole; and

WHEREAS, pursuant to that certain Order Designating Defined Area A, Adopting Designation Plan and Taxation Plan and Approving Engineering Report (the "Designation Order"), adopted by the Board of Directors (the "Board") of the District on February 15, 2023, the Board designated an area within the District comprised of approximately 153.03 acres as a defined area within the boundaries of the District, as more particularly described on Exhibit "A" attached hereto (the "Defined Area A"); and

WHEREAS, pursuant to the Designation Order, the Board adopted a designation plan for the Defined Area A (the "Designation Plan"), and a plan of taxation for the Defined Area A (the "Taxation Plan", and together with the Designation Plan, the "Proposed Plans"); and

WHEREAS, the Proposed Plans have been filed in the office of the District, open to inspection by the public; and

MUST REMAIN POSTED THROUGH MAY 6, 2023

WHEREAS, the Board has determined to call an election to be held and at which there shall be submitted to the duly qualified voters of the Defined Area A the question of the designation and establishment of the Defined Area A; and

WHEREAS, there has been filed in the office of the District, open to inspection by the public, an engineer's report covering the works, land, improvements, facilities, plants, equipment and appliances to be purchased, constructed, acquired, owned, operated, repaired, or extended by the District to serve the Defined Area A, and the property, administrative facilities, contract rights, rights of use and interests in property, and regional, regulatory or joint use participation rights to be purchased or acquired in connection therewith, as well as the estimated probable costs of all of the foregoing, together with maps, plats, profiles and/or data showing and explaining the report (the "Engineer's Report"); and

WHEREAS, said land, improvements, facilities, plants, equipment and appliances to be purchased, constructed, acquired, owned, operated, repaired, or extended by the District to serve the Defined Area A, and the property, contract rights, rights of use and interests in property, and regional, regulatory or joint use participation rights to be purchased or acquired in connection therewith, are intended to provide a waterworks system, a sanitary sewer system, and a drainage and storm sewer system (collectively, the "Improvements") for the Defined Area A; and

WHEREAS, the Engineer's Report includes estimates of the probable costs of the design, construction, purchase, and acquisition the Improvements and additions thereto, and incidental expenses connected with the Improvements, including the portion of said probable costs of the Improvements to be financed with the proceeds of the proposed defined area bonds (the "Defined Area Improvements"), as follows:

ESTIMATE OF PROBABLE COSTS (Defined Area Improvements - Waterworks, Sanitary Sewer and Drainage and Storm Sewer Systems for the Defined Area A)

 Estimated Design, Construction, Purchase and Acquisition Costs

Water Supply and Distribution Facilities and Services	\$5,347,900
Sanitary Sewer Collection, Transportation, Treatment and Disposal Facilities and Services	\$4,882,600
Drainage, Stormwater Detention and Pollution Control Facilities and Services	\$3,580,400
Land, Easements and Rights-of-Way	\$500,000
Contingencies	\$2,762,200
Engineering	\$2,983,200
Inflation	\$7,778,200
Total Estimated Design, Construction, Purchase and Acquisition Costs	\$27,834,500
II. <u>Estimated Incidental Expenses</u>	
Legal Fees	\$1,344,000
Fiscal Agent Fees	\$896,000
Developer Interest	\$6,680,280
Capitalized Interest	\$5,376,000
Bond Discount	\$1,344,000
Administrative, Organizational, and Issuance Fees and Expenses	\$568,420
TCEQ Bond Proceeds Fee	\$112,000
Bond Application Report Costs	\$600,000
Attorney General Review Fees	\$44,800

\$16,965,500

Total Estimated Incidental Expenses

Total Estimated Bond Issue Requirement

\$44,800,000

; and

WHEREAS, the above costs are estimates only and the Defined Area Improvements and the costs thereof may change based upon actual requirements as development occurs within the Defined Area A; and

WHEREAS, the Board hereby finds that said total estimate of \$44,800,000 is reasonable and proper and will be sufficient for the aggregate costs to provide the Defined Area Improvements and additions thereto, and incidental expenses connected with the Defined Area Improvements and the issuance of bonds by the District; and

WHEREAS, the District is authorized to purchase, construct, acquire, own, operate, maintain, repair, improve or extend inside and outside its boundaries any and all land, improvements, facilities, plants, equipment and appliances necessary to accomplish the purposes of its creation and to issue its bonds (including refunding bonds) to accomplish such purposes; and

WHEREAS, pursuant to applicable law, such bonds may be issued singly or in various series or issues, with or without interest coupons, in any denomination, maturing serially or otherwise payable at such time or times not exceeding forty (40) years from their date or dates, in such amount or amounts or installments, at such place or places, in such form, under such terms, conditions, and details, in such manner, redeemable prior to maturity at any time or times, bearing no interest, or bearing interest at any rate or rates (either fixed, variable, floating, adjustable, or otherwise), all as determined by the Board; and

WHEREAS, to ensure the continuing and orderly development of the District on terms and conditions which are feasible and practical, the District anticipates that said bonds will be issued in multiple series or issues over an extended period of time, all as determined by the Board to be feasible and practical and in the best interests of the District; and

WHEREAS, the Board has determined to call an election to be held on May 6, 2023, and at which there shall be submitted to the duly qualified voters of the Defined Area A a proposition on the issuance of the District's bonds in the maximum aggregate original principal amount of \$44,800,000, and the payment of the principal of and interest on such bonds by the levy and collection of taxes, without limit as to rate or amount, upon all taxable property within the Defined Area A, in order to provide for the costs of purchasing, constructing, acquiring, owning, operating, repairing, improving or extending a waterworks system, a sanitary sewer system and a drainage and storm sewer system to serve the Defined Area A and additions to such systems, and the incidental expenses connected with such systems and the issuance of such bonds, all as now or hereafter authorized by the constitution and the laws of the State of Texas, including, without limitation, Article 16, Section 59, of the Texas Constitution and the Texas Water Code, and which bonds are to be in addition to the bonds authorized at the elections held January 15, 1977, April 4, 1981 and January 16, 1999, but remaining unissued for said purpose; and

WHEREAS, the Board has determined that at said election to be held on May 6, 2023, there shall also be submitted to the duly qualified voters of the Defined Area A a proposition on the issuance of the District's bonds in the maximum aggregate original principal amount of \$44,800,000, and the payment of the principal of and interest on such refunding bonds by the levy and collection of taxes, without limit as to rate or amount, upon all taxable property within the Defined Area A, for the purpose of refunding all or any part of the principal of or interest on bonds issued to provide for the costs of a waterworks system, a sanitary sewer system and a drainage and storm sewer system to serve the Defined Area A, and any refunding bonds related thereto, whether said bonds to be refunded are heretofore, hereunder, on even date herewith, or hereafter authorized, all as now or hereafter authorized by the constitution and the laws of the State of Texas, and which bonds are to be in addition to the bonds authorized at the election held November 11, 1989, but remaining unissued for said purpose; and

WHEREAS, Sections 49.107, 54.804, and 54.805, Texas Water Code, as amended, provides that the District may separately, differently, equitably, and specifically levy and collect

a tax upon all taxable property within the Defined Area A to provide money to construct, administer, maintain, and operate improvements and facilities that primarily benefit the Defined Area A; and

WHEREAS, the Board has determined that at said election to be held on May 6, 2023, there shall also be submitted to the duly qualified voters of the Defined Area A a proposition on the levy and collection of an operation and maintenance tax not to exceed one dollar (\$1.00) per one hundred dollars (\$100) valuation of taxable property within the Defined Area A for operation and maintenance purposes and other purposes now or hereafter authorized by the constitution and the laws of the State of Texas, including funds for planning, constructing, acquiring, maintaining, repairing, and operating all necessary land, plants, works, facilities, improvements, appliances, and equipment of the Defined Area A and for paying costs of proper services, engineering and legal fees, and organization and administrative expenses, and which maintenance tax is to be in addition to the maintenance tax authorized at the election held on January 15, 1977; and

WHEREAS, the aforesaid elections may be held on the same day, at the same time, and in conjunction with one another, and the Board may call such elections by and through a single order; and

WHEREAS, the Board wishes to proceed with the calling of said elections; and

WHEREAS, the District has entered, or will hereafter enter, into one or more written agreements with Montgomery County, Texas, for election services and for the purpose of conducting a joint election with other participating political subdivisions located, in whole or in part, in Montgomery County, pursuant to Chapter 31 and Chapter 271, Texas Election Code (collectively, the "Joint Election Agreement"); and

WHEREAS, the District has determined that such elections should be conducted jointly with the elections of Montgomery County and/or other political subdivisions pursuant to Chapter 271, Texas Election Code, and in accordance with the Joint Election Agreement;

NOW, THEREFORE, BE IT ORDERED BY THE BOARD OF DIRECTORS OF MONTGOMERY COUNTY MUNICIPAL UTILITY DISTRICT NO. 39, OF MONTGOMERY COUNTY, TEXAS, THAT:

<u>Section 1</u>: The matters and facts set out in the preamble of this Order are hereby found and declared to be true and complete and made a part of this Order.

<u>Section 2</u>: The Proposed Plans and the Engineer's Report described in the preamble of this Order, including the aggregate estimate of probable costs as set out in the preamble of this Order, are hereby approved.

Section 3: Special elections (collectively, the "Election") shall be held on the 6th day of May, 2023 ("Election Day"), at which there shall be submitted to the duly qualified voters of the District the following propositions:

MONTGOMERY COUNTY MUNICIPAL UTILITY DISTRICT NO. 39, OF MONTGOMERY COUNTY, TEXAS – PROPOSITION A

SHALL THE DESIGNATION OF MONTGOMERY COUNTY MUNICIPAL UTILITY DISTRICT NO. 39, OF MONTGOMERY COUNTY, TEXAS, DEFINED AREA A BE CONFIRMED?

MONTGOMERY COUNTY MUNICIPAL UTILITY DISTRICT NO. 39, OF MONTGOMERY COUNTY, TEXAS – PROPOSITION B

SHALL THE BOARD OF DIRECTORS OF MONTGOMERY COUNTY MUNICIPAL UTILITY DISTRICT NO. 39, OF MONTGOMERY COUNTY, TEXAS, BE AUTHORIZED TO ISSUE THE BONDS OF SAID DISTRICT IN ONE OR MORE ISSUES OR SERIES IN THE MAXIMUM AGGREGATE ORIGINAL PRINCIPAL AMOUNT OF \$44,800,000 MATURING SERIALLY OR OTHERWISE IN SUCH INSTALLMENTS AS ARE FIXED BY SAID BOARD OVER A PERIOD OR PERIODS NOT EXCEEDING FORTY (40) YEARS FROM THEIR DATE OR DATES, BEARING INTEREST AT ANY RATE OR RATES, AND TO SELL SAID BONDS AT ANY PRICE OR PRICES, PROVIDED THAT THE NET EFFECTIVE INTEREST RATE ON ANY ISSUE OR SERIES OF SAID BONDS SHALL NOT EXCEED THE MAXIMUM LEGAL LIMIT IN EFFECT AT THE TIME OF ISSUANCE OF EACH ISSUE OR SERIES OF SAID BONDS, ALL AS MAY BE DETERMINED BY THE BOARD OF DIRECTORS OF SAID DISTRICT, FOR THE PURPOSE OR PURPOSES OF PURCHASING, CONSTRUCTING, ACQUIRING, OWNING, OPERATING, REPAIRING, IMPROVING, OR EXTENDING A WATERWORKS SYSTEM, A SANITARY SEWER SYSTEM AND A DRAINAGE AND STORM SEWER SYSTEM TO SERVE DEFINED AREA A, INCLUDING, BUT NOT LIMITED TO, ALL ADDITIONS TO SUCH SYSTEMS

AND ALL LAND, IMPROVEMENTS, FACILITIES, PLANTS, EQUIPMENT, APPLIANCES, INTERESTS IN PROPERTY AND REGIONAL, REGULATORY OR JOINT USE PARTICIPATION RIGHTS OR CONTRACT RIGHTS NEEDED THEREFOR, AND ADMINISTRATIVE FACILITIES NEEDED IN CONNECTION THEREWITH, AND TO PROVIDE FOR THE PAYMENT OF THE PRINCIPAL OF AND INTEREST ON SUCH BONDS BY THE LEVY AND COLLECTION ANNUALLY OF DEFINED AREA TAXES, WITHOUT LIMIT AS TO RATE OR AMOUNT, UPON ALL TAXABLE PROPERTY WITHIN DEFINED AREA A, PROVIDED THAT SUCH \$44,800,000 MAXIMUM AGGREGATE ORIGINAL PRINCIPAL AMOUNT OF BONDS ARE TO BE IN ADDITION TO ALL PREVIOUSLY AUTHORIZED BUT UNISSUED BONDS OF THE DISTRICT, AND THE BOARD OF DIRECTORS OF SAID DISTRICT SHALL RETAIN SUCH AUTHORIZATION TO ISSUE ALL OR ANY PART OR PARTS OF THE PREVIOUSLY AUTHORIZED BUT UNISSUED BONDS OF THE DISTRICT AND TO LEVY AND COLLECT TAXES FOR THE PAYMENT OF THE PRINCIPAL OF AND INTEREST ON SUCH PREVIOUSLY AUTHORIZED BONDS AS MAY BE APPROPRIATE UNDER THE SPECIFIC AUTHORITY AND TERMS AND CONDITIONS OF THE APPLICABLE PROPOSITIONS SUBMITTED AT SUCH PRIOR ELECTIONS, ALL AS NOW OR HEREAFTER AUTHORIZED BY THE CONSTITUTION AND LAWS OF THE STATE OF TEXAS?

MONTGOMERY COUNTY MUNICIPAL UTILITY DISTRICT NO. 39, OF MONTGOMERY COUNTY, TEXAS – PROPOSITION C

SHALL THE BOARD OF DIRECTORS OF MONTGOMERY COUNTY MUNICIPAL UTILITY DISTRICT NO. 39, OF MONTGOMERY COUNTY, TEXAS, BE AUTHORIZED TO ISSUE THE BONDS OF SAID DISTRICT IN ONE OR MORE ISSUES OR SERIES IN THE MAXIMUM AGGREGATE ORIGINAL PRINCIPAL AMOUNT OF \$44,800,000 MATURING SERIALLY OR OTHERWISE IN SUCH INSTALLMENTS AS ARE FIXED BY SAID BOARD OVER A PERIOD OR PERIODS NOT EXCEEDING FORTY (40) YEARS FROM THEIR DATE OR DATES, BEARING INTEREST AT ANY RATE OR RATES, AND TO SELL SAID BONDS AT ANY PRICE OR PRICES, PROVIDED THAT THE NET EFFECTIVE INTEREST RATE ON ANY ISSUE OR SERIES OF SAID BONDS SHALL NOT EXCEED THE MAXIMUM LEGAL LIMIT IN EFFECT AT THE TIME OF ISSUANCE OF EACH ISSUE OR SERIES OF SAID BONDS, ALL AS MAY BE DETERMINED BY THE BOARD OF DIRECTORS OF SAID DISTRICT, FOR THE PURPOSE OF REFUNDING BY ANY MEANS NOW OR HEREAFTER AUTHORIZED BY LAW, ALL OR ANY PORTION OF ANY BONDS OF THE DISTRICT ISSUED FOR THE PURPOSE OR PURPOSES OF PURCHASING, CONSTRUCTING, ACQUIRING, OWNING, OPERATING, REPAIRING, IMPROVING, OR EXTENDING A WATERWORKS SYSTEM, A SANITARY SEWER SYSTEM AND A DRAINAGE AND STORM SEWER SYSTEM TO SERVE DEFINED AREA A, AND ANY REFUNDING BONDS RELATED THERETO, PAYABLE IN WHOLE OR IN PART FROM TAXES, WHETHER HERETOFORE, HEREUNDER, ON EVEN DATE HEREWITH, OR HEREAFTER AUTHORIZED OR ISSUED BY THE DISTRICT, AND TO PROVIDE FOR THE PAYMENT OF THE PRINCIPAL OF AND THE INTEREST ON SUCH REFUNDING BONDS BY THE LEVY AND COLLECTION OF DEFINED AREA TAXES, WITHOUT LIMIT AS TO RATE OR AMOUNT, UPON ALL TAXABLE PROPERTY

WITHIN DEFINED AREA A, PROVIDED THAT SUCH \$44,800,000 MAXIMUM AGGREGATE ORIGINAL PRINCIPAL AMOUNT OF REFUNDING BONDS ARE TO BE IN ADDITION TO ALL PREVIOUSLY AUTHORIZED BUT UNISSUED REFUNDING BONDS OF THE DISTRICT, AND THE BOARD OF DIRECTORS OF SAID DISTRICT SHALL RETAIN SUCH AUTHORIZATION TO ISSUE ALL OR ANY PART OR PARTS OF THE PREVIOUSLY AUTHORIZED BUT UNISSUED REFUNDING BONDS OF THE DISTRICT AND TO LEVY AND COLLECT TAXES FOR THE PAYMENT OF THE PRINCIPAL OF AND INTEREST ON SUCH PREVIOUSLY AUTHORIZED REFUNDING BONDS AS MAY BE APPROPRIATE UNDER THE SPECIFIC AUTHORITY AND TERMS AND CONDITIONS OF THE APPLICABLE PROPOSITIONS SUBMITTED AT SUCH PRIOR ELECTIONS, ALL AS NOW OR HEREAFTER AUTHORIZED BY THE CONSTITUTION AND LAWS OF THE STATE OF TEXAS?

MONTGOMERY COUNTY MUNICIPAL UTILITY DISTRICT NO. 39, OF MONTGOMERY COUNTY, TEXAS – PROPOSITION D

SHALL THE BOARD OF DIRECTORS OF MONTGOMERY COUNTY MUNICIPAL UTILITY DISTRICT NO. 39, OF MONTGOMERY COUNTY, TEXAS, BE AUTHORIZED TO ASSESS, LEVY AND COLLECT AN ANNUAL DEFINED AREA OPERATION AND MAINTENANCE TAX (IN ADDITION TO ANY OTHER OPERATION AND MAINTENANCE TAX AUTHORIZED BY THE VOTERS OF THE DISTRICT) NOT TO EXCEED ONE DOLLAR (\$1.00) PER ONE HUNDRED DOLLARS (\$100) VALUATION OF TAXABLE PROPERTY WITHIN DEFINED AREA A TO SECURE FUNDS FOR OPERATION AND MAINTENANCE AND OTHER AUTHORIZED PURPOSES, INCLUDING, BUT NOT LIMITED TO, FUNDS FOR PLANNING, CONSTRUCTING, ACQUIRING, MAINTAINING, REPAIRING, AND OPERATING ALL NECESSARY LAND, PLANTS, FACILITIES, IMPROVEMENTS, APPLIANCES, AND EQUIPMENT NEEDED TO SERVE DEFINED AREA A, AND FOR THE PAYMENT OF PROPER SERVICES, ENGINEERING AND LEGAL FEES, AND ORGANIZATION AND ADMINISTRATIVE EXPENSES, PROVIDED THAT SUCH ONE DOLLAR (1.00) MAINTENANCE TAX IS TO BE IN ADDITION TO THE AUTHORIZED MAINTENANCE TAX VOTED AT THE PREVIOUS ELECTION OF SAID DISTRICT, AND THE BOARD OF DIRECTORS OF SAID DISTRICT SHALL RETAIN SUCH AUTHORIZATION TO LEVY AND COLLECT ALL OR ANY PART OR PARTS OF THE AUTHORIZED MAINTENANCE TAX VOTED AT SUCH PRIOR ELECTION AS MAY BE APPROPRIATE UNDER THE SPECIFIC AUTHORITY AND TERMS AND CONDITIONS OF THE APPLICABLE PROPOSITION SUBMITTED AT SUCH PRIOR ELECTION, ALL AS NOW OR HEREAFTER AUTHORIZED BY THE CONSTITUTION AND LAWS OF THE STATE OF TEXAS?

Section 4: All qualified voters of the Defined Area A shall be entitled to vote in the Election.

Section 5: The District hereby adopts by number, as its precincts for purposes of the Election, those election precincts established by Montgomery County pursuant to Chapter 42, Texas Election Code, that overlap the Defined Area A in whole or in part.

Section 6: As authorized by Chapter 31 and Chapter 271 of the Texas Election Code, and pursuant to the Joint Election Agreement, the Election shall be conducted by Montgomery County, Texas. The District hereby appoints Suzie Harvey, Elections Administrator, to perform or to supervise the performance of any and all of the duties and responsibilities related to the conduct of the Election, as further specified in the Joint Election Agreement.

Section 7: As authorized by Chapter 31 and Chapter 271 of the Texas Election Code, and pursuant to the terms of the Joint Election Agreement, the District hereby appoints Suzie Harvey, Elections Administrator, as the Early Voting Clerk for the Election. Early voting by personal appearance for the eligible voters of the District shall be conducted at the locations and on the days and during the times set forth on <a href="Exhibit" "B" attached hereto. Unless otherwise indicated on <a href="Exhibit" "B", Central Library, 104 I-45 North, Large Meeting Room, Conroe, Texas 77301 is hereby designated as the main early voting polling place for Montgomery County, Texas. Applications for voting by mail shall be addressed to the Early Voting Clerk. The official mailing address and contact information for the Early Voting Clerk is as follows:

Mailing Address: Elections Administrator

Post Office Box 2646

Conroe, Texas 77305-2646

Physical Address: Elections Administrator

9159 Airport Road

Conroe, Texas 77303

Phone Number: 936-539-7843 **Fax Number:** 936-788-8340

E-mail Address: election.ballot@mctx.org

Internet Website: http://elections.mctx.org

Section 8: Any eligible voter of the District may vote by personal appearance on Election Day, at the polling locations set forth on Exhibit "C" attached hereto. Voting by personal appearance on Election Day shall be conducted between the hours of 7:00 a.m. and 7:00 p.m., except as provided by Sections 41.032 and 41.033, Texas Election Code.

Section 9: Peyton Ellis is hereby appointed as the District's designated election agent (the "Election Agent") to perform election duties required pursuant to the provisions of Section 31.123, Texas Election Code, and Section 49.109, Texas Water Code. The duration of appointment of such Election Agent shall be from the date hereof until a successor is appointed, and the office hours of such Election Agent shall be from 9:00 a.m. to 5:00 p.m. daily, except Saturdays, Sundays or official state holidays. True and correct copies of all documents and materials pertaining to the Election shall be maintained on file in the office of Election Agent at 1300 Post Oak Boulevard, Suite 2400, Houston, Harris County, Texas 77056, open to inspection by the public or any person interested therein.

Section 10: Pursuant to Sections 123.001 and 61.012 of the Texas Election Code, as amended, the District hereby adopts for use at the Election the Hart Intercivic eSlate Voting System Version 6.2.1 for voting or early voting by personal appearance, as same has been certified by the Texas Secretary of State as an accessible direct recording electronic voting system. In addition, pursuant to Sections 123.006, 63.011 and 125.006, Texas Election code, the District authorizes the use of paper ballots to the extent necessary in connection with balloting by mail, provisional balloting, or in the event that an emergency prevents the use of the aforesaid direct recording electronic voting systems.

Ballots shall conform to the requirements of the Texas Election Code and be prepared and made available to voters in the English and Spanish languages. The form of the ballot shall be substantially as follows:

NO.	
NRO.	

DEFINED AREA ELECTION AND BOND AND MAINTENANCE TAX ELECTION MAY 6, 2023
ELECCIÓN DE ÁREA DEFINIDA Y ELECCIÓN DE BONOS Y DE IMPUESTO DE MANTENIMIENTO 6 DE MAYO DE 2023

MONTGOMERY COUNTY MUNICIPAL UTILITY DISTRICT NO. 39, OF MONTGOMERY COUNTY, TEXAS

OFFICIAL BALLOT BOLETA OFICIAL DE VOTACIÓN

INSTRUCTION NOTE: Place an "X" in the square beside the statement indicating the way you wish to vote.

NOTA DE INSTRUCCIÓN: Coloque una "X" en la casilla junto a la declaración que indica lo que usted desea votar.

MONTGOMERY COUNTY MUNICIPAL UTILITY DISTRICT NO. 39, OF MONTGOMERY COUNTY, TEXAS - PROPOSITION A

MONTGOMERY COUNTY MUNICIPAL UTILITY DISTRICT NO. 39, OF MONTGOMERY COUNTY, TEXAS - PROPOSICIÓN A

[] FOR THE DESIGNATION OF MONTGOMERY COUNTY A FAVOR MUNICIPAL UTILITY DISTRICT NO. 39, OF MONTGOMERY COUNTY, TEXAS, DEFINED AREA A

LA DESIGNACIÓN DE DEFINED AREA A DE
[] AGAINST
EN CONTRA

LA DESIGNACIÓN DE DEFINED AREA A DE
MONTGOMERY COUNTY MUNICIPAL UTILITY DISTRICT
NO. 39, OF MONTGOMERY COUNTY, TEXAS

MONTGOMERY COUNTY MUNICIPAL UTILITY DISTRICT NO. 39, OF MONTGOMERY COUNTY, TEXAS - PROPOSITION B

MONTGOMERY COUNTY MUNICIPAL UTILITY DISTRICT NO. 39, OF MONTGOMERY COUNTY, TEXAS - PROPOSICIÓN B

[] FOR A FAVOR

[] AGAINST EN CONTRA THE ISSUANCE OF UP TO \$44,800,000 IN TOTAL PRINCIPAL AMOUNT OF BONDS FOR WATER, SANITARY SEWER AND DRAINAGE FACILITIES TO SERVE DEFINED AREA A AND THE IMPOSITION OF DEFINED AREA TAXES UPON ALL TAXABLE PROPERTY WITHIN DEFINED AREA A, WITHOUT LIMIT AS TO RATE OR AMOUNT, SUFFICIENT TO PAY THE PRINCIPAL OF AND INTEREST ON THE BONDS

LA EMISIÓN DE HASTA \$44,800,000 EN LA CANTIDAD TOTAL DE CAPITAL DE BONOS PARA INSTALACIONES DE AGUA, ALCANTARILLADO SANITARIO Y DRENAJE PARA PRESTAR SERVICIO A DEFINED AREA A, Y LA IMPOSICIÓN DE IMPUESTOS DEL ÁREA DEFINIDA, A TODA PROPIEDAD GRAVABLE DENTRO DE DEFINED AREA A, SIN LÍMITE EN CUANTO A TASA O CANTIDAD, SUFICIENTES PARA PAGAR EL CAPITAL Y EL INTERÉS DE LOS BONOS

MONTGOMERY COUNTY MUNICIPAL UTILITY DISTRICT NO. 39, OF MONTGOMERY COUNTY, TEXAS - PROPOSITION C

MONTGOMERY COUNTY MUNICIPAL UTILITY DISTRICT NO. 39, OF MONTGOMERY COUNTY, TEXAS - PROPOSICIÓN C

[] FOR A FAVOR

[] AGAINST EN CONTRA THE ISSUANCE OF UP TO \$44,800,000 IN TOTAL PRINCIPAL AMOUNT OF REFUNDING BONDS TO REFUND BONDS ISSUED FOR WATER, SANITARY SEWER AND DRAINAGE FACILITIES TO SERVE DEFINED AREA A, AND ANY REFUNDING BONDS RELATED THERETO, AND THE IMPOSITION OF DEFINED AREA TAXES UPON ALL TAXABLE PROPERTY WITHIN DEFINED AREA A, WITHOUT LIMIT AS TO RATE OR AMOUNT, SUFFICIENT TO PAY THE PRINCIPAL OF AND INTEREST ON THE BONDS

LA EMISIÓN DE HASTA \$44,800,000 EN LA CANTIDAD TOTAL DE CAPITAL DE BONOS DE REEMBOLSO PARA REEMBOLSAR BONOS EMITIDOS PARA INSTALACIONES DE AGUA, ALCANTARILLADO SANITARIO Y DRENAJE PARA PRESTAR SERVICIO A DEFINED AREA A Y CUALESQUIER BONOS DE REEMBOLSO RELACIONADOS CON ESTO, Y LA IMPOSICIÓN DE IMPUESTOS DEL ÁREA DEFINIDA A TODA PROPIEDAD GRAVABLE DENTRO DE DEFINED AREA A, SIN LÍMITE EN CUANTO A TASA O CANTIDAD, SUFICIENTES PARA PAGAR EL CAPITAL Y

EL INTERÉS DE LOS BONOS

MONTGOMERY COUNTY MUNICIPAL UTILITY DISTRICT NO. 39, OF MONTGOMERY COUNTY, TEXAS - PROPOSITION D
MONTGOMERY COUNTY MUNICIPAL UTILITY DISTRICT NO. 39, OF MONTGOMERY COUNTY, TEXAS - PROPOSICIÓN D

[]	FOR	A DEI	FINEI	O AREA OF	ERATI	ON AND M	IAINTEN	ANCE	TAX
	A FAVOR	NOT	TO	EXCEED	ONE	DOLLAR	(\$1.00)	PER	ONE
		HUNI	ORED	DOLLARS	S (\$100) VALUA	TION OF	TAXA	ABLE
		PROP:	ERTY	WITHIN I	DEFINE	D AREA A			

[] AGAINST
UN IMPUESTO DE OPERACIÓN Y MANTENIMIENTO DEL
ÉN CONTRA
ÁREA DEFINIDA QUE NO EXCEDA DE UN DÓLAR (\$1.00)
POR CADA CIEN DÓLARES (\$100) DEL TASACIÓN DE
PROPIEDAD GRAVABLE DENTRO DE DEFINED AREA A

Section 11: This Order shall constitute the order for the calling of the Election and shall also constitute notice of the Election. The following provisions regarding notice of the Election shall apply except to the extent that the Joint Election Agreement specifies that Montgomery County shall provide such notice.

The Election Agent is hereby authorized and directed to (i) deliver notice of the Election to the County Clerk and Voter Registrar of Montgomery County, Texas not later than sixty (60) days before Election Day, and (ii) cause notice of the Election to be given by posting copies of this Order at a public place in each election precinct that is in the jurisdiction of the District, and at three public places (cumulatively, taking into consideration all other postings) within the boundaries of the District, with said postings to be completed not later than twenty-one (21) days before Election Day (unless said day is a Saturday, Sunday or official state holiday and in which case it shall be posted on the next regular business day). Additionally, the Election Agent is hereby authorized and directed to cause this Order to be posted in a prominent location at each polling place on Election Day and during early voting by personal appearance, and on the District's website (www.woodlandswater.org/montgomery-county-mud-no-39), along with any sample ballot prepared for the Election, during the twenty-one (21) days before Election Day. In

all such instances, copies of this Order shall be posted in the English and Spanish languages. Further, the Election Agent is hereby authorized and directed, to the extent applicable and if possible, to cause a notice to be posted at the entrance of the polling place for the District's previous election, which notice shall state that the polling location has changed and shall provide the location of the new polling place, all in accordance with applicable law.

Section 12: (a) The Election shall be held and conducted and returns made to this Board in accordance with the constitution and the laws of the State of Texas, including but not limited to, applicable provisions of the Texas Election Code and the Texas Water Code, and as provided in the Joint Election Agreement.

- (b) With regard to the bonds to be authorized at the Election, the following statements are made solely to comply with the requirements of Section 3.009(b), Texas Election Code:
 - (1) The proposition language that will appear on the ballot is set forth under Section 10 hereof.
 - (2) The purposes for which the bonds are to be authorized are described, respectively, in Propositions B and C under Section 3 hereof.
 - (3) The maximum aggregate original principal amounts of bonds to be authorized are described, respectively, in Propositions B and C under Section 3 hereof.
 - (4) Should the issuance of the bonds described in Propositions B and C under Section 3 hereof be authorized, the Board of the Directors shall be authorized to issue such bonds and to levy a sufficient tax, without limit as to rate or amount, upon all taxable property within the Defined Area A to provide for the payment of the principal of and the interest on such bonds.
 - (5) Should the issuance of the bonds described in Proposition B and C under Section 3 hereof be authorized, it is estimated that, based on the market conditions as of the date hereof, the District will assess, levy and collect a total annual defined area debt service tax of \$1.00 on each \$100 valuation of all taxable property

within the Defined Area A to provide for the payment of the principal of and the interest on such bonds.

As used hereinabove, the term "market conditions" takes into consideration a number of factors which are not subject to the reasonable control of the District, including, by way of example and without limitation, the capital improvement needs of the District and the costs of such improvements, the development of property within the District, the valuation of taxable property within the District, the prevailing demographic and housing market conditions affecting the District, the prevailing economic conditions affecting the District, the market conditions affecting the sale of such bonds, and the economic feasibility rules of the Commission promulgated under Section 293.59 of Title 30, Texas Administrative Code. Accordingly, the District cannot and does not make any representation, warranty or guarantee herein that such market conditions will continue unchanged after the date hereof, or exist as of the date of the actual issuance of any of such bonds.

The estimate made in the first paragraph of this subsection (b)(5) is provided for illustrative purposes solely in response to Section 3.009(b)(5), Texas Election Code. Such estimate is not part of any of the Propositions to be submitted to the voters and should not be construed to limit, amend or otherwise modify the express language of Propositions B and C under Section 3 hereof, or to create a contract with the voters relative to the terms upon which the bonds to be authorized hereunder may be issued or the tax rate that may be levied in payment of such bonds. Should the issuance of the bonds described in Propositions B and C under Section 3 hereof be authorized, the schedule for the issuance of such bonds, the terms upon which such bonds shall be issued, and the rate of the debt service tax levied to provide for the payment of the principal of and the interest on any of such bonds shall be determined by the Board, in accordance with said

Propositions and as now or hereafter authorized by the constitution and the laws of the State of Texas. Accordingly, the District cannot and does not make any representation, warranty or guarantee as to a particular debt service tax rate that will be levied to provide for the payment of the principal of and the interest on any of such bonds.

- (6) The maximum maturity date of any issuance of the bonds to be authorized is described, respectively, in Propositions B and C under Section 3 hereof.
- (7) The aggregate amount of the outstanding principal of the District's public securities, as defined by Section 1201.002, Texas Government Code, is \$9,760,000 as of the date hereof. The aggregate amount of the outstanding principal of the District's public securities to serve the Defined Area A is \$0.00, as of the date hereof.
- (8) The aggregate amount of the outstanding interest on the District's public securities is \$2,489,188 as of the date hereof. The aggregate amount of outstanding interest on the District's public securities to serve the Defined Area A is \$0.00, as of the date hereof.
- (9) As of the date hereof, (i) the ad valorem debt service tax rate of the District (including property located within the Defined Area A) is \$0.20 per \$100 valuation of taxable property, and (ii) the additional defined area ad valorem debt service tax rate for property located within the Defined Area A is \$0.00 per \$100 valuation of taxable property.
- (c) The Board officially finds, determines and declares that, as of the date hereof, there are at least two hundred and fifty (250) registered voters within the District and, therefore, the voter information document for each Proposition to be voted on at the Election, as required by Section 1251.052(b), Texas Government Code, is attached hereto under Exhibit "D".

Section 13: The Board officially finds, determines and declares that this Order was reviewed, considered and adopted at a meeting of the Board beginning at 12:00 p.m., Houston,

Texas time on February 15, 2023, and that a sufficient written notice of the date, hour, place and subject of this meeting was posted at the District's administrative office and at a place readily accessible and convenient to the public within the District, and was timely furnished to the County Clerk of Montgomery County, Texas, for posting on a bulletin board located at a place convenient to the public in the Montgomery County Courthouse, for the time prescribed by law preceding this meeting, as required by the Open Meetings Law, Chapter 551, Texas Government Code, and Section 49.063, Texas Water Code, and that this meeting has been open to the public, as required by law, at all times during which this Order and the subject matter hereof has been discussed, considered and acted upon. The Board further ratifies, approves and confirms such written notice and the contents and posting thereof.

Section 14: The Board hereby reserves the right to amend or supplement this Order as deemed necessary and appropriate. The Board further reserves the right to cancel the Election or remove one or more of the aforesaid Propositions from the ballot in accordance with Section 49.112, Texas Water Code.

Section 15: The form of the Joint Election Agreement is hereby approved. The President of Board is hereby authorized to execute the Joint Election Agreement on behalf of the District. Any prior execution of the Joint Election Agreement by the President of the Board is hereby ratified and approved in all respects.

Section 16: Unless expressly provided otherwise, all references herein to the constitution of the State of Texas, Texas Election Code, Texas Water Code, or any other special or general laws of the State of Texas shall mean and refer to the constitution or such laws as amended and in effect as of the date this Order is passed and adopted.

Section 17: The President or Vice-President and Secretary or Assistant Secretary of the Board and the Election Agent are each hereby authorized and directed to take any action necessary to carry out the provisions of this Order. Further, the Election Agent, with the consent of the President of the Board, shall be authorized to correct Exhibit "A" and Exhibit "B" attached

hereto to reflect any changes by Montgomery County to the early voting and Election Day polling information set forth thereon, without need for amendment of this Order by the Board.


[REMAINDER OF PAGE INTENTIONALLY LEFT BLANK]

PASSED AND ADOPTED this 15th day of February, 2023.

resident, Board of Directors

ATTEST:

Secretary, Board of Directors





TRACT 1

METES AND BOUNDS DESCRIPTION OF 26.20 ACRES OUT OF THE THOMAS TAYLOR SURVEY, A-546 MONTGOMERY COUNTY, TEXAS

A METES AND BOUNDS description of a 26.20 acre tract, 1,141,237 square feet, (the square footage totals as shown hereon are based on the mathematical closure of the courses and distances reflected on this survey), situated in the Thomas Taylor Survey, Abstract Number 546, Montgomery County, Texas; being out of and a part of Restricted Reserve "A" of Village of Alden Bridge as shown on a plat filed for record in Cabinet Z, Sheet 7861 of the Montgomery County Map Records; said 26.20 acres being more particularly described as follows with all bearings based on the Texas State Plane Coordinates of 1927, South Central Zone:

BEGINNING at a found 1-inch steel pipe in the north line of the Dickinson Garrett Survey, Abstract Number 224, the south line of said Thomas Taylor Survey, Abstract Number 546 and the west line of said Restricted Reserve "A", for the southeast corner of the remainder of a called 10 acre tract conveyed to Edna Harper Madeley by Warranty Deed filed for record in Volume 279, Page 442 of the Montgomery County Deed Records and the southwest corner of the herein described tract, said 1-inch steel pipe having a coordinate value of X: 3,090,567.57, Y: 882,465.83 according to the Control Drawing provided by The Woodlands Land Development Company, L.P.;

THENCE, North 02°38'20" West, 210.45 feet, departing the north line of said Dickinson Garrett Survey, Abstract Number 224 and the south line of said Thomas Taylor Survey, Abstract Number 546, along the east line of said 10 acres and the west line of said Restricted Reserve "A" to a found 1/2-inch iron pipe for the southeast corner of Greenfield Forest Estates, Partial Replat No. 1 as shown on a plat filed for record in Volume U, Sheet 159 of the Montgomery County Map Records, the northeast corner of said 10 acres and an angle corner in the west line of said Restricted Reserve "A";

THENCE, North 02°41'55" West, 888.16 feet along the east line of said Greenfield Forest Estates, the east right-of-way of Lois Lane (called 60-feet wide) as recorded in Cabinet U, Sheet 159 of the Montgomery County Map Records and continuing along the west line of said Restricted Reserve "A", passing a found 5/8-inch iron rod at a distance of 883.75 feet, continuing for a total distance of 888.16 feet to a found 3/4-inch iron rod (with cap stamped "Jones|Carter Property Corner") in the south line of Lot 1, Block 1 of Erin's Isle Section One as shown on a plat filed for record in Volume Z, Sheet 1171 of the Montgomery County Map Records, for the northwest corner of said Restricted Reserve "A" and the herein described tract;

THENCE, North 87°17'01" East, departing the east right-of-way of said Lois Lane, along the south line of said Erin's Isle Section One, the south line of Block 1 of El Lago Vista as shown on a plat filed for record in Cabinet C, Sheet 197 of the Montgomery County Map Records and the north line of said Restricted Reserve "A", passing a found brass disk at 48.61 feet, 0.39 feet left, a found "PK" Nail (with shiner stamped "Jones|Carter") at a distance of 483.55 feet, a found 5/8-inch iron rod at a distance of 639.77 feet, 0.26 feet left, a found 5/8-inch iron rod at a distance of 747.84 feet, 0.17 feet left and a found 5/8-inch iron rod at 964.56 feet, 0.11 feet right for the southeast comer of said El Lago Visa and an angle corner in the west line of a called 35.0123 acre tract conveyed to Woodlands Parkway Baptist Church by Gift Deed filed for record under Clerk's File Number 99062758 of the Montgomery County Official Public Records of Real Property, continuing along the west line of said 35.0123 acres and the north line of said Restricted Reserve "A" for a total distance of 1045.67 feet to a found 1/2-inch iron pipe for an angle corner in the west line of said 35.0123 acres and the northeast corner of said Restricted Reserve "A", same being the northeast corner of the herein described tract;

THENCE, South 02°15'20" East, 1093.05 feet along the west line of said 35.0123 acres and the east line of said Restricted Reserve "A" to a found 5/8-inch iron rod in the north line of said Dickinson Garrett Survey, Abstract Number 224 and the south line of said Thomas Taylor Survey, Abstract Number 546, for the southwest corner of said 35.0123 acres and an angle corner in the east line of said Restricted Reserve "A", same being the southeast corner of the herein described tract;

THENCE, South 86°58'28" West, 1037.45 feet along the north line of said Dickinson Garrett Survey, Abstract Number 224 and the south line of said Thomas Taylor Survey, Abstract Number 546, over and across said Restricted Reserve "A" to the POINT OF BEGINNING, CONTAINING 26.20 acres of land in Montgomery County, Texas.

Quiddity Engineering 1575 Sawdust Road, Suite 400 The Woodlands, TX 77380-4241 (281) 363-4039

Acting By/Through Russell B. Tarasiewicz Registered Professional Land Surveyor No. 6575

rtarasiewicz@quiddity.com Texas Board of Professional Land Surveying Registration No. 10046100

March 29, 2022

Village of Alden Bridge
City of Conroe ETJ Tract
K:\W5398\W5398-0243-02 V||lage Of Alden Bridge Legal Description Surveying Phase\Documents Created\M&B-26.20 AC-City Of Conroe.Docx

TRACT 2

METES AND BOUNDS DESCRIPTION
OF 126.83 ACRES OUT OF THE
EZRA READ SURVEY, A-458
JAMES BROWN SURVEY, A-78
MONTGOMERY COUNTY, TEXAS

A tract or parcel of land containing 126.83 acres (5,524,868 square feet) of land situated in the James Brown Survey, Abstract 78 and the Ezra Read Survey, Abstract No. 458, Montgomery County, Texas, and being all of that certain called Unrestricted Reserve "A", Block 1 of The Woodlands FM 2978 Commercial Tract Replat No 1, a subdivision of record under Cabinet Z, Sheets 7206-7210 of the Map Records of Montgomery County, Texas (M.C.M.R.), and being all of five tracts of land conveyed to The Woodlands Land Development Company, L.P., as follows, 4.364 acres as recorded in Volume 565, Page 217 of the Deed Records of Montgomery County, Texas (D.R.M.C.), 56.4012 acres by an instrument of record under File Number 2001-004695 of the Official Public Records of Real Property, Montgomery County, Texas (O.P.R.R.P.M.C.), 9.45 acres by an instrument of record under File Number 2001-041349 of the O.P.R.R.P.M.C., 15.0815 acres by an instrument of record under File Number 2001-025153 of the O.P.R.R.P.M.C., 41.61 acres by instrument of record in Document Number 2021175068 of the Official Public Records Montgomery County, Texas (O.P.R.M.C.), said 126.83 acres being more particularly described as follows with all control referenced to the Texas Coordinate System of 1927, South Central Zone:

BEGINNING at a 5/8-inch iron rod found for the southeast corner of said 56.4012 acre tract, same being the northeast corner of that certain called 16.577 acre tract conveyed to Combs Enterprises, Inc. by an instrument of record under Document Number 2017034777, of the O.P.R.M.C., and on the west right-of-way line of F.M. 2978 (width varies) described in Volume 819, Page 303, of the D.R.M.C., having a Texas State Plane coordinate of X=3,076,522.04 (E), Y=872,170.95 (N);

THENCE SOUTH 88 degrees 04 minutes 56 seconds WEST, 2,742.13 feet, with and adjoining the south line of said 56.4012 acre tract, to a 5/8-inch iron rod with cap found for the southwest corner of the herein described tract, also with and along the north line of the following tracts, said 16.577 acre tract, a called 7.092 acre tract conveyed to Felix Castillo and spouse, Pamela Castillo by an instrument of record under File Number 2003-009161, O.P.R.P.M.C., a called 1.689 acre tract (Second Tract) conveyed to Nolan Wayne Guillot and wife, Freda Terrill Guillot by an instrument of record under File Number 7934040, D.R.M.C., a called 3.824 acre tract conveyed to Nolan Wayne Guillot by an instrument of record under File Number 7831925, D.R.M.C., a called 2.4900 acre tract conveyed to Montgomery County, Texas by an instrument of record under Document Number 2019144525, O.P.R.M.C., and corrected under Document Number 2019043029, O.P.R.M.C., lying in the east line of that certain called 1.496 acre tract conveyed to Montgomery County, Texas by an instrument of record under Document Number 2019065738, O.P.R.M.C.;

THENCE NORTH 01 degrees 55 minutes 39 seconds WEST, 832.40 feet, with and adjoining the west line of said 56.4012 acre tract, to a 5/8-inch iron rod with a damaged cap found for westerly corner of the herein described tract, also being the northeast corner of a called 1.92 acre tract conveyed to Montgomery County, Texas by an instrument of record under Document Number 2011022238, O.P.R.M.C., and lying in the south line of Lot 1, Block 4 as shown on Woodlane Forest Subdivision – Section Two, a subdivision of record under Cabinet B, Sheets 172A-174B, M.C.M.R., also being the northerly line of said James Brown Survey and the southerly line of said Ezra Reed Survey, and along the easterly line of four (4) tracts conveyed to Montgomery County, Texas, as follows, the east line of said 1.496 acre tract, a called 4.106 acre tract by an instrument of record under Document Number 2018085764, O.P.R.M.C., a called 2.897 acre tract by an instrument of record under Document Number 2018085505, O.P.R.M.C., of said 1.92 acre tract:

THENCE NORTH 88 degrees 27 minutes 28 seconds EAST, 1,434.51 feet, with adjoining the north line between said James Brown Survey and said Ezra Reed Survey, the north line of said 56.4012 acre tract, also being the south line of said Woodlane Forest Subdivision – Section Two, passing at 547.20 feet the southeast corner of said Woodlane Forest Subdivision – Section Two, same being the southwest corner of Lot 19, Block 4 as shown on Woodlane Forest Subdivision – Section One, a subdivision of record under Cabinet B, Sheets 169A-171B, M.C.M.R., continuing along the north line of said 56.4012 acre tract, same being the south line of said Woodlane Forest Subdivision – Section One, to a 3/4-inch iron rod found for the southeast corner of Woodlane Forest Subdivision – Section One, also being the southwest corner of said 41.61 acre tract;

THENCE NORTH 02 degrees 14 minutes 28 seconds WEST, 1,468.63 feet, with and adjoining an easterly line of said Woodlane Forest Subdivision — Section 1, to a set 5/8-inch iron rod with cap (stamped "LJA Survey"), for the northwest corner of herein described tract, also being the southeast corner of a called 5.0 acre tract conveyed to Gene Durocher as recorded under Clerk's File Number 2003-026338 of the O.P.R.R.P.M.C:

THENCE NORTH 88 degrees 00 minute 45 seconds EAST, 2,537.31 feet, with and adjoining a called 59.9 acre tract conveyed to Ralph A. West and wife, Katie Lee West as recorded under Volume 369 Page 375 of the Deed Records of Montgomery County Texas, (D.R.M.C.), to 1/2-inch iron pipe found for an easterly corner of herein described tract, and lying on the westerly line of said Farm to Market 2978, also passing at 176.30 feet a 1/2-inch iron rod (Bent) found for the southeast corner of a called 2.172 acre tract conveyed to Rebecca Nichole & David Long as recorded under Clerks File Number 2018067879, O.P.R.M.C, and the southwest corner of a called 3.4956 acre tract conveyed to Autism House, LLC as recorded under Clerk's File Number 2015102565, O.P.R.M.C., also passing at 966.11 feet a 1/2" iron rod found for the southeast corner of a called 5.043 acre tract conveyed to Thomas F. & Christine R. Dyer as recorded under Clerk's File Number 2014124470, O.P.R.M.C., and the southwest corner of a called 3.364 acre tract conveyed to E. H. Trucking, Inc., as recorded under Clerk's File Number 2020074508, O.P.R.M.C., and passing at 1,252.74 feet a 5/8-inch iron rod with a cap

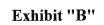
found for the southeast corner of said 3.364 acre tract and southwest corner of a called 3.890 acre tract conveyed to West Woodland Business Park, LLC as recorded under Clerk's File Number 2018092999, O.P.R.M.C.;

THENCE SOUTH 37 degrees 38 minutes 06 seconds WEST, 222.49 feet, with and adjoining the westerly line of said Farm to Market 2978 to a 5/8-inch iron with cap stamped "LJA SURVEY" set for easterly comer;

THENCE SOUTH 25 degrees 49 minutes 38 seconds WEST, 542.65 feet, to a found concrete monument for an easterly comer of the herein described tract;

THENCE SOUTH 24 degrees 48 minutes 00 second WEST, 1,839.26 feet, with and adjoining the westerly right-of-way line of FM 2978, to the POINT OF BEGINNING, and containing 126.83 acres (5,524,868 square feet) of land. This document is based on the boundary survey and drawing (Job No. LJAS0472-2204.100) made under my supervision and complies with the current minimum requirements of the Professional Land Surveying Practices Act as promulgated by the Texas Board of Professional Engineering and Land Surveyors.

2978 Commercial Tract 126.83 Acre Tract




Montgomery County May 6, 2023 Joint Election Early Voting Polling Locations and Times

April 24 – 29	Monday	_	Saturday	8:00 am	_	5:00 pm
May 1 – 2	Monday	_	Tuesday	7:00 am	_	7:00 pm

Polling Location Sitio de Votación	Address Dirección	Room <i>Sala</i>
Central Library (Main Early Voting Polling Place) (Sitio Principal Electoral de Votación Adelantada)	104 I-45 North Conroe 77301	Large Meeting Room Sala grande de juntas
North Montgomery County Community Center	600 Gerald Street Willis 77378	Meador Room Sala Meador
Lone Star Community Center	2500 Lone Star Parkway Montgomery 77356	Cissy Boulware Room Sala Cissy Boulware
West Montgomery County Community Development Center	31355 Friendship Drive Magnolia 77355	Green Room Sala verde
Magnolia Event Center	11659 FM 1488 Magnolia 77354	LGI 1 LGI 1
The Woodlands Emergency Training Center	16135 IH-45 South	Room A/B Sala A/B
New Caney ISD Central Administration Office	21580 Loop 494 New Caney 77357	LGI Room Sala LGI
East Montgomery County Fair Association Building	21675A McCleskey Road New Caney 77357	Main Room Sala principal
(Special Forms of Early Voting and Ballot by Mail only:) (Formas Especiales de Votación Adelantad, y Boleta por Correo solamente:) Election Central	9159 Airport Road Conroe 77303	Lobby Vestíbulo


^{**}For voters who are registered in, and reside in, Harris County, Early Voting for the following elections is being conducted only at the location indicated:

- New Caney Independent School District New Caney ISD Central Administration Office
- The Woodlands Road Utility District No. 1 The Woodlands Emergency Training Center



Precinct Precinto	Name of Facility Nombre de la instalación	Physical Address Dirección física	Room Sala	City Ciudad	Zip Code Código postal
74	Magnolia Event Center	11659 FM 1488	LGI 1	Magnolia	77354
81	Magnolia Event Center	11659 FM 1488	LGI 1	Magnolia	77354

 (\mathbf{x})



VOTER INFORMATION – PROPOSITION B

Language to Appear on Ballot

THE ISSUANCE OF UP TO \$44,800,000 IN TOTAL PRINCIPAL AMOUNT OF BONDS FOR WATER, SANITARY SEWER AND DRAINAGE FACILITIES TO SERVE DEFINED AREA A AND THE IMPOSITION OF TAXES UPON ALL TAXABLE PROPERTY WITHIN DEFINED AREA A, WITHOUT LIMIT AS TO RATE OR AMOUNT, SUFFICIENT TO PAY THE PRINCIPAL OF AND INTEREST ON THE BONDS

Estimated Debt Service Requirements for Bonds Secured 1	by Ad Valorem Taxes
Defined Area Bonds to be Authorized	
Principal of Defined Area Bonds to be Authorized:	\$44,800,000
(+) Estimated Interest on Defined Area Bonds to be Authorized (@ 4.0%)	\$48,223,800
(=) Estimated Combined Principal and Interest Requirements:	\$93,023,800
Outstanding Bonds as of February 15, 2023	
Principal of Outstanding Bonds:	\$9,760,000
(+) Estimated Remaining Interest on Outstanding Bonds:	\$2,489,188
(=) Estimated Combined Principal and Interest Requirements:	\$12,249,188

Estimated Maximum Annual Increase	in Taxes	
Estimated Maximum Annual Increase in Taxes on \$100,000 Homestead:		
(Comparing Current Debt Service Tax Rate to Maximum Annual	\$1,000	
Debt Service Tax Rate shown in attached Pro-Forma Cash Flow)		

Summary of Major Assumptions

Changes in Future Appraised Taxable Value:

Annual Tax Collections:

Issuance Schedule for Defined Area Bonds to be Authorized:

Interest Rates on Defined Area Bonds to be Authorized:

Amortization Schedule for District Outstanding Bonds:

Amortization Schedule for Additional District Bonds to be Issued from Prior Authorization(s):

Amortization Schedule for Defined Area Bonds to be Authorized:

Current Debt Service Tax Rate:

Current Operations and Maintenance Tax Rate:

Current Total Tax Rate:

Additional Assumptions:

See attached Pro-Forma Cash Flows

99.00%

See attached Pro-Forma Cash Flows

6.00%

See attached Pro-Forma Cash Flows

See attached Pro-Forma Cash Flows See attached Pro-Forma Cash Flows

\$0.20 per \$100 of assessed taxable valuation.

\$0.0925 per \$100 of assessed taxable valuation.

\$0.2925 per \$100 of assessed taxable valuation.

- An increase in the Debt Service Tax Rate may be offset by a decrease in the Operations and Maintenance Tax Rate to maintain the Total Tax Rate. Similarly, a decrease in the Debt Service Tax Rate may be offset by an increase in the Operations and Maintenance Tax Rate (not to exceed the maximum authorized Operations and Maintenance Tax Rate) to maintain the Total Tax Rate.
- See Pro-Forma Cash Flows for additional assumptions.

The estimates provided in this Voter Information Document are for illustrative purposes solely in response to Section 1251.052(b), Texas Government Code. The Board of Directors (the "Board") of Montgomery County Municipal Utility District No. 39, of Montgomery County, Texas (the "District") believes such estimates, and the major assumptions upon which they are based, to be fair and reasonable as of February 15, 2023. Such estimates are not part of the Proposition to be submitted to the voters and should not be construed to limit, amend or otherwise modify the express language of such Proposition and, to the extent allowed by law, do not create a contract with the voters relative to the terms upon which the bonds to be authorized under such Proposition may be issued or the tax rate that may be levied in payment of such bonds. Should the issuance of the bonds described in the Proposition be authorized, the schedule for the issuance of such bonds, the terms upon which such bonds shall be issued, and the rate of the debt service tax levied to provide for the payment of the principal of and the interest on any of such bonds shall be determined by the Board, in accordance with such Proposition and as now or hereafter authorized by the constitution and the laws of the State of Texas. Accordingly, the District cannot and does not make any representation, warranty or guarantee as to a particular debt service tax rate that will be levied to provide for the payment of the principal of and the interest on any of such bonds.

	Beginning Fund Fund interest							\$6,535,000 Proposed	\$4,910,000 Proposed	\$14,145,000 Proposed	\$8,280,000 Proposed	\$1,690,000 Proposed	\$1,775,000 Proposed	\$1,860,000 Proposed	\$1,955,000 Proposed	\$2,060,000 Proposed	\$1,590,000 Proposed			٠
1,1840 18,184 8,184,184 8,184,184 1,185,184 1,18		Capacitand	Prior Year Taxable AV	AV Growth Percentage	Tax Rate / \$100 Tage Assessed Value	ax Collections @ 99 00%	Total Funds Available	Debt Service Series 2025	Debt Service Series 2026	Debt Service Series 2027	Debt Service Series 2028	Debt Service Series 2029	Debt Service Series 2030	Debt Service Series 2031	Debt Service Series 2032	Debt Service Series 2033	Debt Service Series 2034	Total Debt Service	Ending Ralance	Debt Service Coverage %
1/38 20,00 68,00		588.150	8,739,658				588,150	196,050				-					ŀ	196,050	392,100	77.6927
1,738 948,700 65,154,556 7,400 1,000 46,578 96,100 1,000			48,664,896	456 828%	1 000000	481,782	1,176,324	392,100	147,300									539,400	636,924	49.144%
2.1038 4.04560 2.102.23.44 1.205.23.24 1.205.00 2.04500	.,	_	85,815,967	76.341%	1 000000	849,578	2,347,941	502,100	369,600	424,350								1,296,050	1,051,891	48.0823
Part	.,	•	192,532,948	124 356%	1 000000	1,906,076	3,475,805	500,500	370,100	1,068,700	248,400						1	2,187,700	1,288,105	49 1399
(A) MARCON (A) MAR			254,997,652	12 444%	1,00000	2,528,877	3,939,744	203,600	370300	1,010,500	626,800	50,700			1			2,621,500	1,317,844	47.8583
27.201 11.300 281.349 28.00% 10.000 27.329 4.446 FT 70 38.00 10.71,400 58.400 129.00 10.71,400 58.400 129.00			367,147,535	3,000%	100000	2,650,701	4,101,401	501,100	370,300	1,071,400	629,000	126,400	53,250					2,751,350	1,350,051	46.677
27.52 11.3500 385.4516.5 5 0000% 20.000 374.100 12.010 1			281,134,912	2 000%	1 000000	2,783,236	4,271,888	503,300	369,800	1,071,400	625,600	129,900	136,500	55,800				2,892,300	1,379,588	45.3977
1995 1995			295,191,657	2 000%	1 000000	2,922,397	4,446,877	504,900	374,100	1,070,500	626,900	128,100	134,700	141,600	58,650			3,039,450	1,407,427	44 2658
7.6.76. 7.5.00 11.7.1.24 1.0.00 2.1.1.24 17.1.24 17.1.20 <			309,951,240	2 000%	1 000000	3,068,517	4,627,693	200,900	372,800	1,068,700	627,600	126,300	132,900	139,800	147,300	61,800		3,178,100	1,449,593	43.63.73
26.54 41.717.142 500000 134.1000 6.44.500 177.100			375,641,502	\$ 000%	1,00000	3,221,943	4,795,928	201,600	371.300	1001,000	007,550	129.500	136,100	138,000	115.500	151,600	47.700	3327.000	1,474,028	SOL EX
20.555 341,711.42 10.00000 3.381.940 4.555.44 501.100 311.000 103.100			341,731,742	3,000%	100000	3,383,040	4,436,549	501,700	374,300	1,072,100	627,300	127,400	334,000	141,200	148,700	136,800	120,400	3,403,400	1,487,749	43 7055
30,057 341,721,242 1,000000 3,345,04 5,554,10 5,40000 127,500 127,500 134,000			341,721,242		1 000000	3,383,040	4,895,444	501,200	371,800	1,022,000	626,300	130,300	131,900	139,100	146,500	154,700	118,900	3,392,600	1,502,844	44.0923
1,15			341,721,242		1 000000	3,383,040	4,935,943	505,100	374,000	1,070,700	624,400	127,900	134,800	142,000	149,500	157,600	122,400	3,408,400	1,507,541	44.4133
1,1,1,1,1,1,1,1,1,1,1,1,1,1,1,1,1,1,1,			341,721,242		1 000000	3,383,040		503,100	370,600	1,073,200	627,100	125,500	132,400	139,600	147,100	155,200	120,600	3,394,400	1,526,332	44 850
3.124 341,712.42 1000000 3.815,00 377,00 1072,00 655,00 127,00 138,00 148,00 138			341,771,742		100000	3,381,040		300,000	11198	1,069,700	628.900	178,100	135,000	142,200	149,700	15.500	118.800	3,402,300	137.75	45.700
11.54			341,747,242		000000	A 1811 DIO		307,100	372,500	000,000	577.300	130,600	137,800	141 000	000/11	2007	172,000	3.401 700	TOTAL ST	45.737
11.56 11.77 11.7		01	341,721,242		1,00000	0,585,640	4,970,706	503,200	372,100	1,072,300	001,650	139,400	136,600	139 900	146,300	157,400	008,511	3,403,700	1,207,088	46.590
1114			341,721,242		1 000000	3,383,040	4.994,079	502,200	371.100	1.068 800	627.700	126.100	133.300	140.800	148.300	156.400	120.400	3.395.200	1.598.879	45.913%
1,111			341,721,242		1,000000	3.387,040	5.013.897	505.500	378.400	1,072,000	625,000	177.000	135.000	142.500	1:0,000	114,100	118,000	3,408,300	1,605,597	47.2269
1,2,19 34,711,42 1,000000 3,38,340 5,08,648 5,93,500 1,071,100 6,58,600 1,0,30		2	341,721,342		100000	3,381,040	5,020,749	302,500	377,300	1,071,100	626,400	123,200	136,400	138,000	146,400	134,500	170,600	3,395,100	1,620,949	50577
March Marc		-	341,721,242		1.000000	3,383,040	5,035,408	503,600	373,600	1,072,100	626,600	130,300	132,500	140,300	147,800	155,900	122,900	3,405,600	1,630,808	47,5773
3.259 34,471,324 1,000000 3,334 9,00000 1,66,304 5,02,200 366,300 1,66,800 6,23,400 1,66,900 1,66,900 1,66,900 1,66,900 1,66,900 1,66,900 1,67,000 1,47,000 1			341,721,242		1.000000	3,383,040	5,046,465	503,500	374,500	1,069,000	625,600	126,100	133,600	141,400	148,900	157,000	119,900	3,399,500	1,646,965	48,4153
Math			341,721,242		1 000000	3,383,040	5,052,944	502,200	369,500	1,068,800	628,400	126,900	134,400	142,200	149,700	157,800	121,900	3,401,800	1,661,144	48.7633
Mid-10			\$41,721,243		1000000	1.381.040	3,077,407	304,700	3/1/900	10/1/00	624,700	127,400	134,500	142,700	150,200	158,300	118,600	1,456,600	1,6/0/307	40.2389
34,879			341,721,742		1,000000	1,281,040	5,087,764	500,700	372,100	1,070,900	624,800	127,600	135,100	142,900	145,400	152,500	120,300	1,393,300	1,693,964	49.7133
4468 34171242 1000000 3388040 5120491 503500 1701300 655.00 127100 134500 1342400 344480 344481 344481 1241242 10000000 3388040 5120491 503500 1701300 655.00 127100 134500 1342400 344480 344481 14171742 10000000 1247104 14177124 10000000 124700 141700 1417124 10000000 141700			341,721,242		1 000000	3,383,040	5,110,884	505,500	369,400	1,072,900	628,400	127,500	135,000	142,800	150,600	153,700	121,700	3,407,500	1,703,384	50 1429
34/46			341,721,242		1 000000	3,383,040	5,120,491	203,500	370,800	1,071,900	625,200	127,100	134,600	142,400	150,200	153,600	117,800	3,397,100	1,723,391	59 4689
11117		er.	341,721,242		0 650000	2,198,976	3,956,835		3/1,000	1,072,900	625,500	126,400	133,900	141,700	149,500	158,200	118,900	2,898,000	1,058,835	41.9519
11.11 11.12,12.22 0.00000 11.52,100 1.52,400 1.52,540 1.52,100 13.560 13.50			341, 721,243		00000000	2,029,824	3,100,336			10/0/00	629,000	125,400	132,000	140,700	148,500	157,300	110.700	2.524,000	355.836	40.297
9599 347,712,22 0.0000 86,570 1.35,269 1.35,269 1.35,500 1.35,600 1.35,500 1.35,600	·		341,721,24J		0.400000	1,153,216	1.950,769				625,400	129,100	136,600	139,400	147,200	135,900	120,200	1,453,800	496,969	60 2399
10,555 34,721,242 0.150000 507,455 1,045,678 132,500 140,600 507,455 1,045,678 132,500 140,600 507,455 1,045,678 132,500 140,600 507,455 1,045,678 132,500 140,600 507,455 1,045,678 141,771,242 0.000000 145,372 35,552 145,000 507,0			341,721,242		0 250000	845,760	1,352,669					127,200	134,700	142,800	145,600	154,300	120,400	825,000	527,669	75 4359
6.524 34,721,242 0.150000 507,456 860,558 143,000 143,000 143,000 143,000 143,000 143,000 143,000 143,000 143,000 143,000 143,000 143,200 143,		3	341,721,242		0.150000	507,456	1,045,678						132,500	140,600	148,700	157,400	120,300	699,500	346,178	61 3689
A270 H4,212,42 0,0000 H18,04 640,071 (420 42) 44,721,242 0,00000 135,322 25,622 (52.2) 1,675 44,712,742 0,00000 135,322 220,729		-	341,721,242		0.150000	507,456	860,558							143,100	146,200	154,900	119,900	564,100	296,458	65.8013
4,320 341,721,242 0,000,000 135,322 355,632 15.55 341,721,242 0,000,000 135,322 220,729	20013113115		M1771243	STREET, STREET	0,0000	118,304	640,693			THE PROPERTY OF	TOTAL PROPERTY.		THOUSAND THE STATE OF		148,400	157,100	119,200	424,700	115,991	19.4287
1,675 341,721,242 0,040000 135,322			341,721,242		0000000	135,322	355,632									153,700	118,200	271,900	83,732	68 6899
		5	341,721,242		0 040000	135,322	620,022										121,900	121,900	98,829	00000
883 5:17 3884 FAD 883 5:17 13 560 550 111.5 500 73 21 11 5 500 11 12 500 11	883 510		w		3	89 355 069	nđ	13 660 450	10 187 600	20 338 050	17 157 800	3 501 400	3 680 450	3 864 600	4 057 750	4 221 9n0	3 29d ann	03 023 800		

Montgomery County Municipal Utility District No. 39 - Defined Area A Defined Area A - Utility Debt Service Ton Rate Analysis

Assumptions: (1) Sale of ten series of Defined Area A bonds over vens 2025 to 2034
(2) Estimated Interest rate of 600% on all series to bonds
(3) Caballated interest from bond proceeds equal to 36 mobils from the 2025 series and 12 months from each series thereafter,
(4) Zods interest earlining on invested debt service funds
(5) Growth in assessed value from protected bulloads of Defined Area A plus 5% annual inflation
(6) Growth in assessed value from protected bulloads of Defined Area A plus 5% annual inflation
(6) By deverting the annual service from the 2014 Staryeti.

Montgomery County Municipal Utility District No. 39

Utility Debt Service Tax Rate Analysis

Debt Service Coverage %	36,196%	41,478%	42.941%	35.231%	36.862%	48.253%	57.458%	65.318%	65,626%	67.122%	%266.69	65,141%	61,532%	59,234%	56,994%	54.715%	52.346%	50.045%	%000'0	
	5	3	7	2	7	3	5	9	2	5	5	8	9	6	00	9	m	7.	7	
Ending Balance	512,845	585,353	606,267	553,182	412,017	539,313	641,645	728,166	733,025	750,38	782,425	726,688	687,416	661,869	632,59	610,976	584,413	557,517	532,497	
Total Debt Service Ending Balance	1,207,738	1,416,875	1,411,250	1,411,850	1,570,163	1,117,725	1,117,675	1,116,725	1,114,800	1,116,975	1,117,950	1,117,800	1,115,563	1,117,163	1,117,375	1,115,200	1,116,650	1,116,450	1,114,038	22,649,963
\$6,625,000 Proposed Debt Service Series 2026					149,063	668,125	661,475	659,375	651,600	653,375	649,250	649,450	643,750	642,375	640,100	631,925	633,075	633,100	627,000	9,193,038
Current Debt Service	1,207,738	1,416,875	1,411,250	1,411,850	1,421,100	449,600	456,200	457,350	463,200	463,600	468,700	468,350	471,813	474,788	477,275	483,275	483,575	483,350	487,038	13,456,925
Total Funds Available	1,720,583	2,002,228	2,017,517	1,965,032	1,982,179	1,657,038	1,759,320	1,844,891	1,847,825	1,867,360	1,900,375	1,844,488	1,802,979	1,779,031	1,752,973	1,726,176	1,701,063	1,673,967	1,646,534	ŀ
x Collections @ 99.00%	D	1,479,125	1,420,457	1,346,640	1,417,934	1,236,781	1,209,221	1,190,412	1,105,096	1,119,675	1,134,983	1,046,414	1,061,757	1,077,867	1,077,867	1,077,867	1,077,867	1,077,867	1,077,867	21,235,694
Tax Rate / \$100 of Tax Collections @ Assessed Value 99.00%		0,20000	0,190000	0,180000	0.180000	0.150000	0.130000	0.120000	0.110000	0.110000	0,110000	0.100000	0.100000	0.100000	0,100000	0.100000	0,100000	0.100000	0,100000	J
AV Growth Percentage		17.936%	1.088%	0,070%	5.294%	4.669%	12.813%	6.648%	1.272%	1.319%	1.367%	1.416%	1.466%	1.517%	THE PROPERTY OF STREET					
Prior Year Taxable AV	633,423,656	747,032,924	755,160,800	755,690,132	795,697,820	832,848,891	939,565,872	1,002,030,576	1,014,780,459	1,028,167,836	1,042,224,581	1,056,984,164	1,072,481,726	1,088,754,166	1,088,754,166	1,088,754,166	1,088,754,166	1,088,754,166	1,088,754,166	040
Capitalized Interest	((*)	6	10	×	*	٠	3%	38	38		(90)	383	10	. 10	STATE OF STREET	26	50	6	50	
Fund Interest Earnings @ 2.000%	17,035	10,257	11,707	12,125	11,064	8,240	10,786	12,833	14,563	14,660	15,008	15,649	14,534	13,748	13,237	12,712	12,220	11,688	11,150	243,217
Beginning Fund Balance as of 06/30/2022	1,703,547	512,845	585,353	606,267	553,182	412,017	539,313	641,645	728,166	733,025	750,385	782,425	726,688	687,416	661,869	635,598	610,976	584,413	557,517	î.
Year Ending 12/31	2022	2023	2024	2025	2026	2027	2028	2029	2030	2031	2032	2033	2034	2035	2036	2037	2038	2039	2040	Totals

Assumptions: (1) Growth in assessed value represents the District's 2022 value of \$747,032,924 plus projected value from buildout and annual appreciation of Defined Area A. (2) No increase in assessed value beyond the 2034 tax year.
(3) Includes sale of remaining District bond authorization of \$6,625,000 in 2026 at an interest rate of 4,50%.
(4) 2,00% interest earnings on invested debt service funds.

VOTER INFORMATION - PROPOSITION C

Language to Appear on Ballot

THE ISSUANCE OF UP TO \$44,800,000 IN TOTAL PRINCIPAL AMOUNT OF REFUNDING BONDS TO REFUND BONDS ISSUED FOR WATER, SANITARY SEWER AND DRAINAGE FACILITIES TO SERVE DEFINED AREA A, AND ANY REFUNDING BONDS RELATED THERETO, AND THE IMPOSITION OF TAXES UPON ALL TAXABLE PROPERTY WITHIN DEFINED AREA A, WITHOUT LIMIT AS TO RATE OR AMOUNT, SUFFICIENT TO PAY THE PRINCIPAL OF AND INTEREST ON THE BONDS

Estimated Debt Service Requirements for Bonds Secured b	oy Ad Valorem Taxes
Refunding Bonds to be Authorized	
Principal of Defined Area Refunding Bonds to be Authorized:	\$44,800,000
(+) Estimated Interest on Defined Area Refunding Bonds to be Authorized	\$14,263,950
(@ 2.20%):	
(=) Estimated Combined Principal and Interest Requirements:	\$59,063,950
Outstanding Bonds as of February 15, 2023	
Principal of Outstanding Bonds:	\$9,760,000
(+) Estimated Remaining Interest on Outstanding Bonds:	\$2,489,188
(=) Estimated Combined Principal and Interest Requirements:	\$12,249,188

Estimated Maximum Annual Increase in Taxes		
Estimated Maximum Annual Increase in Taxes on \$100,000 Homestead:		
(Comparing Current Debt Service Tax Rate to Maximum Annual	\$0.00	
Debt Service Tax Rate shown in attached Pro-Forma Cash Flow)		

Summary of Major Assumptions		
Changes in Future Appraised Taxable Value:	See attached Pro-Forma Cash Flows	
Annual Tax Collections:	99.00%	
Issuance Schedule for Defined Area Refunding Bonds to be		
Authorized:	See attached Pro-Forma Cash Flows	
Interest Rates on Defined Area Refunding Bonds to be Authorized:	3.00%	
Amortization Schedule for District Outstanding Bonds:	See attached Pro-Forma Cash Flows	
Amortization Schedule for Additional District Bonds to be Issued from		
Prior Authorization(s):	See attached Pro-Forma Cash Flows	
Amortization Schedule for Defined Area Bonds to be Authorized:	See attached Pro-Forma Cash Flows	
Amortization Schedule for Defined Area Refunding Bonds to be	See attached Pro-Forma Cash Flows	
Authorized:		
Current Debt Service Tax Rate:	\$0.20 per \$100 of assessed taxable valuation.	
	\$0.0925 per \$100 of assessed taxable	
Current Operations and Maintenance Tax Rate:	valuation.	
•	\$0.2925 per \$100 of assessed taxable	
Current Total Tax Rate:	valuation.	
Additional Assumptions:	 Although Montgomery County Municipal 	
<u>.</u>	Utility District No. 39, of Montgomery	
	County, Texas (the "District") is	

authorized by law to issue refunding bonds for various purposes, the estimates provided herein are based on the assumption that the refunding bonds will comply with Sections 2 and 3.01 of City of Conroe Ordinance No. 1381-97 and result in, among other things, a net present value debt service savings of three

percent or more of the principal amount of the bonds to be refunded and a date of final maturity of the refunding bonds that is not later than the date of final maturity of the refunded bonds.

- An increase in the Debt Service Tax Rate may be offset by a decrease in the Operations and Maintenance Tax Rate to maintain the Total Tax Rate. Similarly, a decrease in the Debt Service Tax Rate may be offset by an increase in the Operations and Maintenance Tax Rate (not to exceed the maximum authorized Operations and Maintenance Tax Rate) to maintain the Total Tax Rate.
- See Pro-Forma Cash Flows for additional assumptions.

The estimates provided in this Voter Information Document are for illustrative purposes solely in response to Section 1251.052(b), Texas Government Code. The Board of Directors (the "Board") of Montgomery County Municipal Utility District No. 39, of Montgomery County, Texas (the "District") believes such estimates, and the major assumptions upon which they are based, to be fair and reasonable as of February 15, 2023. Such estimates are not part of the Proposition to be submitted to the voters and should not be construed to limit, amend or otherwise modify the express language of such Proposition and, to the extent allowed by law, do not create a contract with the voters relative to the terms upon which the bonds to be authorized under such Proposition may be issued or the tax rate that may be levied in payment of such bonds. Should the issuance of the bonds described in the Proposition be authorized, the schedule for the issuance of such bonds, the terms upon which such bonds shall be issued, and the rate of the debt service tax levied to provide for the payment of the principal of and the interest on any of such bonds shall be determined by the Board, in accordance with such Proposition and as now or hereafter authorized by the constitution and the laws of the State of Texas. Accordingly, the District cannot and does not make any representation, warranty or guarantee as to a particular debt service tax rate that will be levied to provide for the payment of the principal of and the interest on any of such bonds.

11/31 01/01/2 1007 2026 2028 2038 2038 2038 2038 2038 2031 2032 2038 2038 2038 2038 2038 2038 2038 2038 2038 2038 2038 2038 2038 2038 2038 2038 2039 203	Baginning Fund Fund in Balance as of Earnin	fund Interest Earnhas Ø Capi	Capitalized Prior			Tax Rale / \$100 Tax Coffections @	ons @ Total Funds		0 \$4,910,000 Proposed	514,145,000 Proposed Proposed	0 \$8,280,000 Proposed Debl Service	51,690,000 Proposed Debi Service	\$1,775,000 Proposed Debt Service	S1,860,000 Proposed Debt Service	\$1,955,000 Proposed Debt Service	\$2,060,000 Proposed Debt Service	\$1,590,000 Proposed Debt Service	\$35,540,000 Refunding Bonds Refunded Debt	\$35,540,000 Perfunding Bonds Debt Service	\$9,260,000 Refunding Bonds Refunded Debi	\$9,250,000 Refunding Bonds Debt Service	Total Debi		Debt Service
				Taxable AV Percentage		d Value 99.00%		Sories 2025				Series 2029	Series 2030	Series 2031	Serias 2032	Series 2033	Series 2034	Series 2036	Series 2035	Series 2041	Series 2041	Service	Ending Balance	Coverage %
			ľ	R 139.618			-		1,00					-						ŀ	1	196.010	192 100	33.65
	392,100	7.842	,	4			1 782 1 176 324		392 100 1473	00			6					7				539 400	636 924	11.68
	436.924	13,738				000000	SPENCE 3340				9		6	24	2 4	-			10		7/2	3.796.010	1051 891	68.00
	1981501	21.038					35			1603.200				0				2	7.5	0		3 182 200	1 288 105	0.00
	288 105	25,162	_				9				000 100		6	8						<		2621900	1 117 644	
	317 844	26.357	ľ	L	-	000000 2.650			ľ	100 100		ľ										250,000	1 1100013	46.6
	1350.051	27,001	111 600 281.1	281 134.912 5 000%			783 236 4 271 858		001300 164.000			001101	114.70	53,300	7.0		Tie			0		2 812 300	1 379 588	45,1896
	379 588	27.592		_			•							141,600	58.650	i a	14		17	÷		3 039 450	1,407,427	44.79
	1 407 427	28.149					3,068,517 4,627		372.8	1088.730				135,800	147,300	61,850		33	14	2	1	5.178,500	1,449 593	414
	5,447,593	28.99)		ļ			į							139.000	145,900	151,000	47,706					1,121,900	1.424.028	41.15
	620,859	79,481	. 341				Ĉ							141,700	148,700	156,800	139,600			*	2	3.403,800	1,482,749	44.8
	1,482,743	WC	, M.	341,721,242										139,100	146 600	154,700	118,900	(871,050)	148,100			3 309 650	1 585 794	47.8
	1,545,794	31,716	, M.	131,312	1.0		•							142 000	149,500	157,600	122 400	(2,702,100)	2,998,530			3,304,850	1,005,200	20.00
	002 569	33.914	341.	341,721,242	9									139 600	147,100	155 200	120 600	(2 699,500)	2 597,350			3 292 250	1 820 405	ž.
	1820,603	76,408	, M.	11.70	91				ĺ				İ	142,200	349,800	13/4/0	113,600	(3 CH 100)	2,004,000			7,716,500	1,941,333	20
	1,941,553	MADE	N.	MI,731,242	40									111,000	147,000	153,100	122,000	12 644,1001	2,775,900			1,791,600	2071524	(1)
	2011,624	41.432		241,721,242	21									141,000	92.54	137,400	0000	12,700,700	2293,500	1759 9501	203,900	32/3430	2220537	
	2 209 414	64 190	100	Met 221 343	9 6	0.0000	Collect Cettery	00,000		1001 200	007 (23 500	136 100	133 320	002001	000	14.60	100,400	12 696 0001	3 44.000	000000	174,660	1368050	3 148 527	LI OWN
	2198527	41523	341	21.20	60									142.50	1,40,000	138,100	118,000	12,754,7003	2420,000	(301100)	675.700	1216.700	2175.685	2.99
	2,179,545	41.534	. 341.	341,721,742	60									137.100	146,400	154,600	120.600	12,703,0001	2558,150	1008 1479	644,910	1,767,100	2,170,047	4.43
	2 170 067	10/13	341	341 721 242	0.60		-							140 300	147 800	155.900	122 900	(2,706,200)	2 504 650	(002 669)	671 050	3 275 700	2 151 657	919
	7,111,537	43,033	341.	341,721,342	60									141,400	144,900	117,000	119,900	12,418,7001	3354,200	1/10/1900	672,700	3,244,900	2,141,679	45.4
	2,141,175	47,434	311	M,771,742	ä	5,95000 3,213	3.888 5.318,400			500 1,058 800				142 200	149 700	137,800	121,900	100811900	3397353	1006,0000	679.300	1,271,350	2.127.270	47.0
	2,127,210	(2.45)	THE .	M. 77.14	9				304,000					167,700	170 200	W 100	118400	(7,701,905)	2 14 100	1/01 100	674.00	1273000	2110524	222
	2,110,644	42,234	741.	341,721,342	000									142,900	143.400	153,500	170,300	0.656.1001	2397AVG	1697,3500	997.990	3,752,430	7.104.136	3
	2,104,33b	42,087	341	341 /21.242	50									142,800	00100	153.700	121,700	(2,703,700)	7 200 000	IDOR TO/	b/4,800	3.274 800	116 5807	611
	115 580.5	41,710	341	341 721 242	50	0 950000	3,888 5,341,109		503 500 370,800	006 1001 008				142,400	150 200	153 600	7,800	(2 698 500)	2 595,100	(698 600)	669 200	3 264 300	2,076 809	6
	5.076 809	41 536	341	341 /21 242	DE			691	. 100					141,700	600 600	158 200	118,900	(2 195 800)	2 093 250	(/07 700)	6/3 300	2 765 550	1 381 619	27.0
	LMIAIN	T/A17	1	41.711.712		00000	100,672	1000		1,000	000 829 000			140,000	18.50	13,200	117,000	11,613,000	1 724 300	1000000	BA1 800	2,196,100	10,004	100
	F13.E14	37.A.M.	30.	30,771,347	0			(20)	100		625,4			133,400	(A7,200	133,900	120,200	1754.5001	649,630	(000,300)	04,810	1319,500	166,413	240
	SM6.713	11.734	341	341 721 242	0		_	950		v	*	137,30		142,000	141,500	154,300	120,400	1332,2001	15.740	(697,800)	E/7/50	698.200	576 855	100
2057	5.00,000	11537	¥ .	341,721,342	0		-	344				9	133,500	145,400	144,000	157,400	120,300			(005 669)	00VW0	669 450	426 398	2.0
2058	426 398	8 528	341.	341,721,242	0	0 100000 338		773 230	0	-	6			141,100	146 200	154 900	00			(554,100)	236 000	536,000	237,230	66
2006	211,230	4.763	101	161,721,242	a			279				*			144.600	11/100	119,200			(474 /00)	334,000	734,000	164275	200
2060	184275	3.585	341	341,721,242	30		101 491 289	289 455								153 700	118 200			1277 9001	244,750	244 75D	11 05	48.7
2061	44 705	894	341	341 721 242	0.0	101 0000000		160	×	,							121,900			(121,900)	92.700	92 700	34,333	00
Test I		1 040 557	030 700 €			ACO 114 30	700	03 650 450	002 501 01	030 855 85	000 131 11	2 501 400	2 680 450	2 864 600	4 057 750	000 000	2 304 3000	(AD 001 350)	AC 023 300	113 816 3501	12 221 650	90 390 150		

Montpernery County Municipal (Utility District No. 39 Defined Area A Defined Area A. M. R. Dett. Strort Las Rets Analyza

> MAINTOINE. (1) Sie of twy seles O Defend Area A new more books over wars 2025 to 2024. (2) Consulted more sind 6,000 even and framework and framework and framework (1) Consulted framework (2) Consulted framework and framework and framework (2) Consulted framework (3) Co

Montgomery County Municipal Utility District No. 39 Utility Debt Service Tax Rate Analysis

Debt Service Coverage %	36.196%	41,478%	45.941%	35,231%	36,862%	48.253%	57.458%	65.318%	65,626%	67.122%	%266.69	65,141%	61.532%	59.234%	26.994%	54.715%	52.346%	50.045%	%000'0	
Ending Balance	512,845	585,353	606,267	553,182	412,017	539,313	641,645	728,166	733,025	750,385	782,425	726,688	687,416	661,869	635,598	610,976	584,413	557,517	532,497	
Total Debt Service	1,207,738	1,416,875	1,411,250	1,411,850	1,570,163	1,117,725	1,117,675	1,116,725	1,114,800	1,116,975	1,117,950	1,117,800	1,115,563	1,117,163	1,117,375	1,115,200	1,116,650	1,116,450	1,114,038	22,649,963
\$6,625,000 Proposed Debt Service Series 2026					149,063	668,125	661,475	659,375	651,600	653,375	649,250	649,450	643,750	642,375	640,100	631,925	633,075	633,100	627,000	9,193,038
Current Debt Service	1,207,738	1,416,875	1,411,250	1,411,850	1,421,100	449,600	456,200	457,350	463,200	463,600	468,700	468,350	471,813	474,788	477,275	483,275	483,575	483,350	487,038	13,456,925
Total Funds Available	1,720,583	2,002,228	2,017,517	1,965,032	1,982,179	1,657,038	1,759,320	1,844,891	1,847,825	1,867,360	1,900,375	1,844,488	1,802,979	1,779,031	1,752,973	1,726,176	1,701,063	1,673,967	1,646,534	
ix Collections @ 99.00%	Э	1,479,125	1,420,457	1,346,640	1,417,934	1,236,781	1,209,221	1,190,412	1,105,096	1,119,675	1,134,983	1,046,414	1,061,757	1,077,867	1,077,867	1,077,867	1,077,867	1,077,867	1,077,867	21,235,694
Tax Rate / \$100 of Tax Collections @ Assessed Value 99.00%		0,20000	0.190000	0.180000	0.180000	0.150000	0,130000	0.120000	0.110000	0.110000	0.110000	0.100000	0,100000	0.100000	0,100000	0.100000	0.100000	0,100000	0.100000	Į,
AV Growth Percentage		17.936%	1.088%	0.070%	5.294%	4.669%	12.813%	6.648%	1.272%	1,319%	1,367%	1,416%	1,466%	1.517%	A COUNTY OF THE PARTY OF THE PA					
Prior Year Taxable AV	633,423,656	747,032,924	755,160,800	755,690,132	795,697,820	832,848,891	939,565,872	1,002,030,576	1,014,780,459	1,028,167,836	1,042,224,581	1,056,984,164	1,072,481,726	1,088,754,166	1,088,754,166	1,088,754,166	1,088,754,166	1,088,754,166	1,088,754,166	e
Capitalized Interest	3	((*)	6	100	[9]	٠	8	12	(3)		to	E	5	100		P.	E	5	E	2.
Fund Interest Earnings @ 2.000%	17,035	10,257	11,707	12,125	11,064	8,240	10,786	12,833	14,563	14,660	15,008	15,649	14,534	13,748	13,237	12,712	12,220	11,688	11,150	243,217
Beginning Fund Balance as of 06/30/2022	1,703,547	512,845	585,353	606,267	553,182	412,017	539,313	641,645	728,166	733,025	750,385	782,425	726,688	687,416	661,869	635,598	610,976	584,413	557,517	
Year Ending 12/31	2022	2023	2024	2025	2026	2027	2028	2029	2030	2031	2032	2033	2034	2035	2036	2037	2038	2039	2040	Totals

Assumptions: (1) Growth in assessed value represents the District's 2022 value of \$747,032,924 plus projected value from buildout and annual appreciation of Defined Area A. (2) No increase in assessed value beyond the 2034 tax year. (3) Includes sale of remaining District bond authorization of \$6,625,000 in 2026 at an interest rate of 4,50%. (4) 2.00% interest earnings on invested debt service funds.

MC MUD 39 District Cash Flow - UT_G

3/1/2023



ORDEN PARA CONVOCAR UNA ELECCIÓN DE ÁREA DEFINIDA Y ELECCIÓN DE BONOS Y DE IMPUESTO DE MANTENIMIENTO

EN VISTA DE QUE el Montgomery County Municipal Utility District No. 39, del Condado de Montgomery, Texas (el "Distrito"), fue debidamente creado hasta el presente por una orden de la Comisión de Derechos de Agua de Texas, predecesora de la Comisión de Calidad Ambiental de Texas, con fecha del 20 de diciembre de 1976, en virtud de las disposiciones de los Capítulos 49 y 54 del Código de Agua de Texas y sus enmiendas y las disposiciones de la Sección 59 del Artículo XVI de la Constitución de Texas; y

EN VISTA DE QUE la creación del Distrito fue confirmada en una elección celebrada el 15 de enero de 1977; y

EN VISTA DE QUE el Distrito está autorizado en virtud de las disposiciones del Subcapítulo J del Capítulo 54 del Código de Agua de Texas y sus enmiendas a designar un área definida dentro de los límites del Distrito que requiere de determinadas mejoras, instalaciones o servicios que benefician principalmente a la propiedad dentro del área definida y no benefician general y directamente al Distrito en su totalidad; y

EN VISTA DE QUE, en virtud de esa determinada Orden para designar el Área Definida A, adoptar un Plan de Designación y Plan de Impuestos y aprobar el Informe de ingeniería (la "Orden de Designación"), adoptada por la Junta Directiva (la "Junta") del Distrito el 15 de febrero de 2023, la Junta designó un área dentro del Distrito compuesta de aproximadamente 153.03 acres como un área definida dentro de los límites del Distrito como se describe en más detalle en el Anexo "A" adjunto a la presente (el "Área Definida A"); y

EN VISTA DE QUE, en virtud de la Orden de Designación, la Junta adoptó un plan de designación para el Área Definida A (el "Plan de Designación") y un plan de impuestos para el Área Definida A (el "Plan de Impuestos" y junto con el Plan de Designación, los "Planes Propuestos"); y

EN VISTA DE QUE se han presentado los Planes Propuestos en la oficina del Distrito, a disposición para inspección del público; y

EN VISTA DE QUE la Junta ha determinado convocar la celebración de una elección en la que se presentará a los votantes debidamente habilitados del Área Definida A la pregunta de la designación y el establecimiento del Área Definida A; y

EN VISTA DE QUE se ha presentado en la oficina del Distrito, disponible para inspección del público, un informe del ingeniero que abarca trabajos, terrenos, mejoras, instalaciones, plantas, equipos y aparatos que el Distrito ha de comprar, construir, adquirir, tener propiedad, operar, reparar o ampliar para prestar servicios al Área Definida A, y la propiedad, instalaciones administrativas, derechos de contratos, derechos de uso e intereses en la propiedad, y derechos regionales, reglamentarios o de participación de uso conjunto que se han de comprar o adquirir en conexión con esto, además de los costos probables estimados de todo lo anterior, junto con mapas, planos catastrales, perfiles y/o datos que muestran y explican el informe (el "Informe de Ingeniería"); y

EN VISTA DE QUE dichos terrenos, mejoras, instalaciones, plantas, equipos y aparatos que el Distrito ha de comprar, construir, adquirir, tener propiedad, operar, reparar o ampliar para prestar servicios al Área Definida A y la propiedad, derechos de contratos, derechos de uso e intereses en la propiedad, y derechos regionales, reglamentarios o de participación de uso conjunto que se han de comprar o adquirir en conexión con esto, tienen como finalidad proveer un sistema de abastecimiento de agua, un sistema de alcantarillado sanitario y un sistema de alcantarillado de drenaje y de agua de tormenta (en conjunto, las "Mejoras") para el Área Definida A; y

EN VISTA DE QUE dicho Informe de Ingeniería incluye estimados de los costos probables de diseño, construcción, compra y adquisición de las Mejoras y sus adiciones, y gastos incidentales vinculados con las Mejoras, incluso la porción de dichos costos probables de las Mejoras que serán financiados con los ingresos de los bonos propuestos para el área definida (las "Mejoras para el Área Definida"), como se indica a continuación:

ESTIMADO DE COSTOS PROBABLES

(Mejoras para el Área Definida - Sistemas de abastecimiento de agua, de alcantarillado sanitario y de alcantarillado de drenaje y de agua de tormenta para el Área Definida A)

I.	Costos estimados de diseño, construcción, compra y adquisición	
	Instalaciones y servicios de abastecimiento y distribución de agua	\$5,347,900
	Instalaciones y servicios de recolección, transporte, tratamiento y desecho de alcantarillado sanitario	\$4,882,600
	Instalaciones y servicios de drenaje, retención de agua de tormentas y control de contaminación	\$3,580,400
	Terrenos, servidumbres y derechos de paso	\$500,000
	Contingencias	\$2,762,200
	Ingeniería	\$2,983,200
	Inflación	\$7,778,200
	de costos estimados de diseño, ucción, compra y adquisición	\$27,834,500
II.	Gastos incidentales estimados	
	Honorarios legales	\$1,344,000
	Honorarios del agente fiscal	\$896,000
	Interés del urbanizador	\$6,680,280
	Interés capitalizado	\$5,376,000
	Descuento de bonos	\$1,344,000
	Cargos y gastos administrativos, de organización y emisión	\$568,420

Cargo de TCEQ por los ingresos de bonos	\$112,000
Costos del informe de solicitud de bonos	\$600,000
Honorarios de revisión del procurador general	\$44,800
Total de gastos incidentales estimados	\$16,965,500
Requisito total estimado de emisión de bonos	\$44,800,000

EN VISTA DE QUE los costos anteriores son solo estimados y las Mejoras para el Área Definida y sus costos pueden cambiar según los requisitos reales conforme evolucione el desarrollo dentro del Área Definida A; y

EN VISTA DE QUE, por la presente, la Junta halla que dicho estimado total de \$44,800,000 es razonable y adecuado y será suficiente para los costos totales para proveer las Mejoras para el Área Definida y sus ampliaciones, y los gastos incidentales relacionados con las Mejoras para el Área Definida y la emisión de bonos del Distrito; y

EN VISTA DE QUE el Distrito está autorizado a comprar, construir, adquirir, tener propiedad, operar, mantener, reparar, mejorar o ampliar dentro y fuera de sus límites territoriales todos y cada uno de los terrenos, mejoras, instalaciones, plantas, equipos y aparatos necesarios para lograr los propósitos de su creación, y a emitir sus bonos (incluidos bonos de reembolso) para lograr dichos propósitos; y

EN VISTA DE QUE, en virtud de la ley aplicable, dichos bonos se pueden emitir en una o en varias emisiones o series, con o sin cupones de interés, en cualquier denominación, con vencimiento en serie o de otra manera, pagaderos en cierto momento o momentos que no excedan los cuarenta (40) años a partir de su fecha o fechas, en cierta cantidad o cantidades o plazos, en cierto lugar o lugares, en cierta forma, conforme a ciertos términos, condiciones y detalles, de cierta manera, reembolsables antes de su vencimiento en algún momento o momentos, sin devengar interés o devengando interés a alguna tasa o tasas (ya sean fijas, variables, flotantes, ajustables u otras), todo esto según lo determine la Junta; y

; y

EN VISTA DE QUE para asegurar el desarrollo continuo y ordenado del Distrito en términos y condiciones que sean factibles y prácticos, el Distrito anticipa que dichos bonos se emitirán en series o emisiones múltiples en un período prolongado, todo esto según lo determine la Junta de manera que sea factible y práctica y para el mayor beneficio del Distrito; y

EN VISTA DE QUE la Junta ha determinado convocar una elección a celebrarse el 6 de mayo de 2023, y en la que se presentará a los votantes debidamente habilitados del Área Definida A una proposición sobre la emisión de bonos del Distrito por la cantidad original máxima total de capital de \$44,800,000, y el pago del capital e interés sobre dichos bonos mediante la imposición y recaudación de impuestos, sin límite en cuanto a tasa o cantidad, sobre toda propiedad gravable dentro del Área Definida A, para disponer para los costos de compra, construcción, adquisición, pertenencia, operación, reparación, mejora o ampliación de un sistema de abastecimiento de agua, un sistema de alcantarillado sanitario y un sistema de alcantarillado de drenaje y de agua de tormenta para prestar servicios al Área Definida A y ampliaciones a dichos sistemas, y los gastos incidentales conectados con dichos sistemas y la emisión de dichos bonos, todo según lo autorizado ahora o más adelante por la constitución y las leyes del Estado de Texas, incluso, sin limitación, la Sección 59 del Artículo 16 de la Constitución de Texas y el Código de Agua de Texas, bonos que se sumarán a los bonos autorizados en las elecciones celebradas el 15 de enero de 1977, el 4 de abril de 1981 y el 16 de enero de 1999, pero que permanecen sin ser emitidos para ese propósito; y

EN VISTA DE QUE la Junta ha determinado que en dicha elección a celebrarse el 6 de mayo de 2023, también se presentará a los votantes debidamente habilitados del Área Definida A una proposición sobre la emisión de bonos del Distrito por la cantidad original máxima total de capital de \$44,800,000, y el pago del capital e interés sobre dichos bonos de reembolso mediante la imposición y recaudación de impuestos, sin límite en cuanto a tasa o cantidad, sobre toda propiedad gravable dentro del Área Definida A, para el propósito de reembolsar todos o cualquier parte del capital o del interés sobre los bonos emitidos para disponer para los costos de un sistema de abastecimiento de agua, un sistema de alcantarillado sanitario y un sistema de

alcantarillado de drenaje y de agua de tormenta para prestar servicios al Área Definida A, y cualquier bono de reembolso vinculado con esto, ya sea que dichos bonos a reembolsarse sean autorizados hasta el presente, en virtud de la presente, en la misma fecha de la presente o más adelante, todo según lo autorizado ahora o más adelante por la constitución y las leyes del Estado de Texas, bonos que se sumarán a los bonos autorizados en la elección celebrada el 11 de noviembre de 1989, pero que permanecen sin ser emitidos para ese propósito; y

EN VISTA DE QUE las Secciones 49.107, 54.804 y 54.805 del Código de Agua de Texas y sus enmiendas disponen que el Distrito puede de modo separado, distinto, equitativo y específico imponer y recaudar un impuesto sobre toda propiedad gravable dentro del Área Definida A para proveer dinero para construir, administrar, mantener y operar mejoras e instalaciones que benefician principalmente al Área Definida A; y

EN VISTA DE QUE la Junta ha determinado que en dicha elección a celebrarse el 6 de mayo de 2023 también se presentará a los votantes debidamente habilitados del Área Definida A una proposición sobre la imposición y recaudación de un impuesto de operación y mantenimiento que no exceda de un dólar (\$1.00) por cada cien dólares (\$100) de tasación de propiedad gravable dentro del Distrito para propósitos de operación y mantenimiento y otros propósitos autorizados ahora o más adelante por la constitución y las leyes del Estado de Texas, incluidos fondos para planificación, construcción, adquisición, mantenimiento, reparación y operación de todos los terrenos, plantas, obras, instalaciones, mejoras, aparatos y equipos necesarios del Área Definida A y para pagar por los costos de servicios adecuados, honorarios legales y de ingeniería y gastos de organización y administrativos, impuesto de mantenimiento que se sumará al impuesto de mantenimiento autorizado en la elección celebrada el 15 de enero de 1977; y

EN VISTA DE QUE las elecciones mencionadas anteriormente pueden celebrarse el mismo día, a la misma hora y juntas, y que la Junta puede convocar dichas elecciones por medio de una única orden; y

EN VISTA DE QUE la Junta desea proceder con la convocatoria de dichas elecciones; y

EN VISTA DE QUE el Distrito ha celebrado, o celebrará más adelante, uno o más acuerdos por escrito con el Condado de Montgomery, Texas, para servicios electorales y para el propósito de llevar a cabo una elección conjunta con otras subdivisiones políticas participantes ubicadas, en totalidad o en parte, en el Condado de Montgomery, en virtud del Capítulo 31 y del Capítulo 271 del Código Electoral de Texas (en conjunto, el "Convenio de Elecciones Conjuntas"); y

EN VISTA DE QUE el Distrito ha determinado que dichas elecciones se realizasen en forma conjunta con las elecciones del Condado de Montgomery y/u otras subdivisiones políticas en virtud del Capítulo 271 del Código Electoral de Texas, y en conformidad con el Convenio de Elecciones Conjuntas;

AHORA, POR LO TANTO, LA JUNTA DIRECTIVA DEL MONTGOMERY COUNTY MUNICIPAL UTILITY DISTRICT NO. 39 DEL CONDADO DE MONTGOMERY, TEXAS, ORDENA QUE:

Sección 1: Por la presente, los asuntos y hechos establecidos en el preámbulo de esta Orden se hallan y declaran verdaderos y completos y se incorporan a esta Orden.

Sección 2: Por la presente, se aprueban los Planes Propuestos y el Informe de Ingeniería descritos en el preámbulo de esta Orden, incluido el estimado total de los costos probables, tal como se expone en el preámbulo de esta Orden.

Sección 3: El día 6 de mayo de 2023 ("Día de Elección") se celebrarán elecciones especiales (en conjunto, la "Elección") en las que se presentarán a los votantes debidamente habilitados del Distrito las siguientes proposiciones:

MONTGOMERY COUNTY MUNICIPAL UTILITY DISTRICT NO. 39 DEL CONDADO DE MONTGOMERY, TEXAS – PROPOSICIÓN A

¿SE DEBERÁ CONFIRMAR LA DESIGNACIÓN DEL ÁREA DEFINIDA A DELMONTGOMERY COUNTY MUNICIPAL UTILITY DISTRICT NO. 39 DEL CONDADO DE MONTGOMERY, TEXAS?

MONTGOMERY COUNTY MUNICIPAL UTILITY DISTRICT NO. 39 DEL CONDADO DE MONTGOMERY, TEXAS – PROPOSICIÓN B

¿SE DEBERA AUTORIZAR A LA JUNTA DIRECTIVA DEL MONTGOMERY COUNTY MUNICIPAL UTILITY DISTRICT NO. 39 DEL CONDADO DE MONTGOMERY, TEXAS, A EMITIR LOS BONOS DE DICHO DISTRITO EN UNA O MÁS EMISIONES O SERIES EN LA CANTIDAD ORIGINAL MÁXIMA TOTAL DE CAPITAL DE \$44,800,000 CON VENCIMIENTO EN SERIE O DE OTRA FORMA EN CIERTOS PLAZOS SEGÚN LOS FIJE DICHA JUNTA A LO LARGO DE UN PERIODO O PERIODOS OUE NO EXCEDAN LOS CUARENTA (40) AÑOS A PARTIR DE SU FECHA O FECHAS, DEVENGANDO INTERÉS ALGUNA TASA O TASAS, Y A VENDER DICHOS BONOS A ALGÚN PRECIO O PRECIOS, SIEMPRE QUE LA TASA DE INTERÉS EFECTIVA NETA SOBRE CUALQUIER EMISIÓN O SERIE DE DICHOS BONOS NO EXCEDERÁ EL LÍMITE LEGAL MÁXIMO VIGENTE AL MOMENTO DE LA EMISIÓN DE CADA EMISIÓN O SERIE DE DICHOS BONOS, TODO SEGÚN LO PUEDA DETERMINAR LA JUNTA DIRECTIVA DE DICHO DISTRITO PARA EL PROPÓSITO O PROPÓSITOS DE COMPRAR, CONSTRUIR, ADQUIRIR, TENER PROPIEDAD, OPERAR, REPARAR, MEJORAR O AMPLIAR UN SISTEMA DE ABASTECIMIENTO DE AGUA, SISTEMA DE ALCANTARILLADO SANITARIO Y SISTEMA DE ALCANTARILLADO DE DRENAJE Y AGUA DE TORMENTA PARA PRESTAR SERVICIOS AL ÁREA DEFINIDA A, INCLUSO, ENTRE OTROS, TODOS LAS AMPLIACIONES A DICHOS SISTEMAS Y TODOS LOS TERRENOS, MEJORAS, INSTALACIONES, PLANTAS, EQUIPOS, APARATOS, INTERESES SOBRE LA PROPIEDAD Y DERECHOS REGIONALES, REGLAMENTARIOS O DE PARTICIPACIÓN DE USO CONJUNTO, O DERECHOS DE CONTRATOS NECESARIOS PARA ESTO, E INSTALACIONES ADMINISTRATIVAS NECESARIAS EN CONEXIÓN CON ESTO, Y PARA DISPONER PARA EL PAGO DEL CAPITAL E INTERÉS DE DICHOS BONOS MEDIANTE LA IMPOSICIÓN Y RECAUDACIÓN ANUALMENTE DE IMPUESTOS PARA EL ÁREA DEFINIDA, SIN LÍMITE EN CUANTO A TASA O CANTIDAD, SOBRE TODA PROPIEDAD GRAVABLE DENTRO DEL ÁREA DEFINIDA A, SIEMPRE QUE DICHA CANTIDAD ORIGINAL MÁXIMA TOTAL DE CAPITAL DE \$44,800,000 DE BONOS SE SUMARÁ A TODOS LOS BONOS AUTORIZADOS PREVIAMENTE PERO SIN EMITIR DEL DISTRITO, Y LA JUNTA DIRECTIVA DE DICHO DISTRITO RETENDRÁ DICHA AUTORIZACIÓN PARA EMITIR TODOS O CUALQUIER PARTE O PARTES DE LOS BONOS AUTORIZADOS PREVIAMENTE PERO SIN EMITIR DEL DISTRITO Y PARA IMPONER Y RECAUDAR IMPUESTOS PARA EL PAGO DEL CAPITAL Y DEL INTERÉS DE DICHOS BONOS PREVIAMENTE AUTORIZADOS SEGÚN SEA ADECUADO BAJO LA AUTORIDAD, LOS TÉRMINOS Y LAS CONDICIONES ESPECÍFICOS DE LAS PROPOSICIONES CORRESPONDIENTES PRESENTADAS EN DICHAS ELECCIONES ANTERIORES, TODO SEGÚN LO AUTORIZADO AHORA O MÁS ADELANTE POR LA CONSTITUCIÓN Y LAS LEYES DEL ESTADO DE TEXAS?

MONTGOMERY COUNTY MUNICIPAL UTILITY DISTRICT NO. 39 DEL CONDADO DE MONTGOMERY, TEXAS – PROPOSICIÓN C

¿SE DEBERÁ AUTORIZAR A LA JUNTA DIRECTIVA DEL MONTGOMERY COUNTY MUNICIPAL UTILITY DISTRICT NO. 39 DEL CONDADO DE MONTGOMERY, TEXAS, A EMITIR LOS BONOS DE DICHO DISTRITO EN UNA O MÁS EMISIONES O SERIES EN LA CANTIDAD ORIGINAL MÁXIMA TOTAL DE CAPITAL DE \$44,800,000 CON VENCIMIENTO EN SERIE O DE OTRA FORMA EN CIERTOS PLAZOS SEGÚN LOS FIJE DICHA JUNTA A LO LARGO DE UN PERIODO O PERIODOS QUE NO EXCEDAN LOS CUARENTA (40) AÑOS A PARTIR DE SU FECHA O FECHAS. DEVENGANDO INTERÉS ALGUNA TASA O TASAS, Y A VENDER DICHOS BONOS A ALGÚN PRECIO O PRECIOS, SIEMPRE QUE LA TASA DE INTERÉS EFECTIVA NETA SOBRE CUALOUIER EMISIÓN O SERIE DE DICHOS BONOS NO EXCEDERÁ EL LÍMITE LEGAL MÁXIMO VIGENTE AL MOMENTO DE LA EMISIÓN DE CADA EMISIÓN O SERIE DE DICHOS BONOS, TODO SEGÚN LO PUEDA DETERMINAR LA JUNTA DIRECTIVA DE DICHO DISTRITO PARA EL PROPÓSITO DE REEMBOLSAR POR ALGÚN MEDIO AUTORIZADO AHORA O MÁS ADELANTE POR LEY, TODOS O CUALOUIER PORCIÓN DE CUALQUIER BONO DEL DISTRITO EMITIDO PARA EL PROPÓSITO O PROPÓSITOS DE COMPRAR, CONSTRUIR, ADQUIRIR, TENER PROPIEDAD, OPERAR, REPARAR, MEJORAR O AMPLIAR UN SISTEMA DE ABASTECIMIENTO DE AGUA, UN SISTEMA DE ALCANTARILLADO SANITARIO Y UN SISTEMA DE ALCANTARILLADO DE DRENAJE Y AGUA DE TORMENTA PARA PRESTAR SERVICIOS AL ÁREA DEFINIDA A, Y CUALQUIER BONO DE REEMBOLSO RELACIONADO CON ESTO, PAGADERO EN TOTALIDAD O EN PARTE DE IMPUESTOS, YA SEAN AUTORIZADOS O EMITIDOS POR EL DISTRITO HASTA AHORA, EN VIRTUD DE LA PRESENTE, EN LA MISMA FECHA DE LA PRESENTE O MÁS ADELANTE, Y PARA DISPONER PARA EL PAGO DEL CAPITAL E INTERÉS DE DICHOS BONOS DE REEMBOLSO MEDIANTE LA IMPOSICIÓN Y RECAUDACIÓN DE IMPUESTOS PARA EL ÁREA DEFINIDA, SIN LÍMITE EN CUANTO A TASA O CANTIDAD, SOBRE TODA PROPIEDAD GRAVABLE DENTRO DEL ÁREA DEFINIDA A, SIEMPRE QUE DICHA CANTIDAD ORIGINAL MÁXIMA TOTAL DE CAPITAL DE \$44,800,000 DE BONOS DE REEMBOLSO SE SUMARÁ A TODOS LOS BONOS DE REEMBOLSO AUTORIZADOS PREVIAMENTE PERO SIN EMITIR DEL DISTRITO, Y LA JUNTA DIRECTIVA DE DICHO DISTRITO RETENDRÁ DICHA AUTORIZACIÓN PARA EMITIR TODOS O CUALQUIER PARTE O PARTES DE LOS BONOS DE REEMBOLSO AUTORIZADOS PREVIAMENTE PERO SIN EMITIR DEL DISTRITO Y PARA IMPONER Y RECAUDAR IMPUESTOS PARA EL PAGO DEL CAPITAL Y DEL INTERÉS DE DICHOS BONOS DE REEMBOLSO PREVIAMENTE AUTORIZADOS SEGÚN SEA ADECUADO BAJO LA AUTORIDAD, LOS TÉRMINOS Y LAS CONDICIONES ESPECÍFICOS DE LAS PROPOSICIONES CORRESPONDIENTES PRESENTADAS EN DICHAS ELECCIONES ANTERIORES, TODO SEGÚN LO AUTORIZADO AHORA O MÁS ADELANTE POR LA CONSTITUCIÓN Y LAS LEYES DEL ESTADO DE TEXAS?

MONTGOMERY COUNTY MUNICIPAL UTILITY DISTRICT NO. 39 DEL CONDADO DE MONTGOMERY, TEXAS – PROPOSICIÓN D

¿SE DEBERÁ AUTORIZAR A LA JUNTA DIRECTIVA DELMONTGOMERY UTILITY DISTRICT 39, DEL CONDADO MUNICIPAL NO. MONTGOMERY, TEXAS, A IMPONER Y RECAUDAR UN IMPUESTO DE OPERACIÓN Y MANTENIMIENTO DEL ÁREA DEFINIDA (ADEMÁS DE CUALQUIER OTRO IMPUESTO DE OPERACIÓN Y MANTENIMIENTO AUTORIZADO POR VOTANTES DEL DISTRITO) QUE NO EXCEDA DE UN DÓLAR (\$1.00) POR CADA CIEN DÓLARES (\$100) DE TASACIÓN DE TASACIÓN DE LA PROPIEDAD GRAVABLE DENTRO DEL ÁREA DEFINIDA A PARA ASEGURAR FONDOS PARA PROPÓSITOS DE OPERACIÓN Y MANTENIMIENTO Y OTROS PROPÓSITOS AUTORIZADOS, INCLUSO, ENTRE OTROS, PLANIFICACIÓN, CONSTRUCCIÓN, ADQUISICION, **FONDOS PARA** MANTENIMIENTO, REPARACIÓN Y OPERACIÓN DE TODOS LOS TERRENOS, PLANTAS, INSTALACIONES, MEJORAS, APARATOS Y EQUIPOS NECESARIOS QUE SE NECESITAN PARA PRESTAR SERVICIOS AL ÁREA DEFINIDA A Y PARA EL PAGO DE SERVICIOS ADECUADOS, HONORARIOS LEGALES Y DE INGENIERÍA Y GASTOS ADMINISTRATIVOS Y DE ORGANIZACIÓN, SIEMPRE QUE DICHO IMPUESTO DE MANTENIMIENTO DE UN DÓLAR (1.00) SE SUMARÁ AL IMPUESTO DE MANTENIMIENTO AUTORIZADO QUE SE VOTÓ EN LA ELECCIÓN PREVIA DE DICHO DISTRITO, Y LA JUNTA DIRECTIVA DE DICHO DISTRITO RETENDRA DICHA AUTORIZACIÓN PARA IMPONER Y RECAUDAR TODO O CUALQUIER PARTE O PARTES DEL IMPUESTO DE MANTENIMIENTO AUTORIZADO Y VOTADO EN DICHA ELECCIÓN ANTERIOR SEGÚN CORRESPONDA BAJO LA AUTORIDAD Y LOS TÉRMINOS Y LAS CONDICIONES ESPECÍFICOS DE LA PROPOSICIÓN APLICABLE PRESENTADA EN DICHA ELECCIÓN ANTERIOR, TODO SEGÚN LO AUTORIZADO AHORA O MÁS ADELANTE POR LA CONSTITUCIÓN Y LAS LEYES DEL ESTADO DE TEXAS?

Sección 4: Todos los votantes habilitados del Área Definida A tendrán derecho de votar en la Elección.

Sección 5: Por la presente, el Distrito adopta por número, como sus precintos a los efectos de la Elección, aquellos precintos electorales establecidos por el Condado de Montgomery en virtud del Capítulo 42 del Código Electoral de Texas, que se superpongan con el Área Definida A en forma total o parcial.

Sección 6: Como lo autorizan el Capítulo 31 y el Capítulo 271 del Código Electoral de Texas, y en conformidad con el Convenio de Elecciones Conjuntas, la conducción de la

Elección estará a cargo del Condado de Montgomery, Texas. Por medio de la presente el Distrito designa a Suzie Harvey, Administradora de Elecciones, para realizar o supervisar el cumplimiento con todas y cada una de las obligaciones y responsabilidades relacionadas con la celebración de la Elección según se especifique adicionalmente en el Convenio de Elecciones Conjuntas.

Sección 7: Como lo autorizan el Capítulo 31 y el Capítulo 271 del Código Electoral de Texas, y en conformidad con los términos del Convenio de Elecciones Conjuntas, por la presente, el Distrito designa a Suzie Harvey, Administradora de Elecciones, como Oficial de la Votación Anticipada de la Elección. La votación anticipada en persona para los votantes elegibles del Distrito se llevará a cabo en los lugares y en los días y durante los horarios indicados en el Anexo "B" adjunto a la presente. A menos que se indique otra cosa en el Anexo "B", por la presente, se designa a la Sala de reuniones grande de la Biblioteca Central sita en 104 I-45 North, Conroe, Texas 77301 como el principal lugar de votación anticipada para el Condado de Montgomery, Texas. Las solicitudes para votar por correo deberán dirigirse a la Oficial de Votación Anticipada. La dirección postal oficial y la información de contacto del Oficial de Votación Anticipada es:

Dirección postal: Elections Administrator

Post Office Box 2646

Conroe, Texas 77305-2646

Dirección física: Elections Administrator

9159 Airport Road Conroe, Texas 77303

Teléfono: 936-539-7843

Fax: 936-788-8340

Correo electrónico: election.ballot@mctx.org

Sitio web: http://elections.mctx.org

Sección 8: Todo votante elegible del Distrito puede votar en persona el Día de Elección en los lugares de votación establecidos en el Anexo "C" adjunto a la presente. La votación en persona el Día de Elección será en el horario de 7:00 a.m. a 7:00 p.m., salvo lo dispuesto por las Secciones 41.032 y 41.033 del Código Electoral de Texas.

Sección 9: Por la presente se designa a Peyton Ellis como agente electoral del Distrito (el "Agente Electoral") para llevar a cabo las funciones electorales requeridas en virtud de las disposiciones de la Sección 31.123 del Código Electoral de Texas y de la Sección 49.109 del Código de Agua de Texas. La duración de la designación de dicha Agente Electoral se extenderá desde la fecha de la presente hasta que se designe a un sucesor, y el horario de atención de dicha Agente Electoral será todos los días de 9:00 a.m. a 5:00 p.m., salvo sábados, domingos o feriados oficiales del estado. Copias fieles y verdaderas de todos los documentos y materiales referentes a la Elección deberán mantenerse archivadas en la oficina de la Agente Electoral en 1300 Post Oak Boulevard, Suite 2400, Houston, Condado de Harris, Texas 77056, disponibles para consulta por parte del público o cualquier persona interesada en ellos.

Sección 10: En virtud de las Secciones 123.001 y 61.012 del Código Electoral de Texas y sus enmiendas, por la presente, el Distrito adopta para uso en la Elección el sistema de votación InterCivic eSlate de Hart, Versión 6.2.1, para la votación o votación anticipada en persona, ya que este ha sido certificado por la Secretaría de Estado de Texas como un sistema de votación electrónica de registro directo de fácil acceso. Además, en virtud de las Secciones 123.006, 63.011 y 125.006 del Código Electoral de Texas, el Distrito autoriza el uso de boletas de votación de papel en la medida necesaria en relación con la votación por correo, para los votos provisionales, o en el caso de que una emergencia impida el uso de los mencionados sistemas de votación electrónica de registro directo.

Las boletas de votación deberán cumplir con los requisitos del Código Electoral de Texas y deberán prepararse y estar disponibles para los votantes en inglés y en español. Las boletas de votación tendrán básicamente la siguiente forma:

NO.	
NRO.	

DEFINED AREA ELECTION AND BOND AND MAINTENANCE TAX ELECTION MAY 6, 2023 ELECCIÓN DE ÁREA DEFINIDA Y ELECCIÓN DE BONOS Y DE IMPUESTO DE **MANTENIMIENTO** 6 DE MAYO DE 2023

MONTGOMERY COUNTY MUNICIPAL UTILITY DISTRICT NO. 39, OF MONTGOMERY COUNTY, TEXAS

OFFICIAL BALLOT **BOLETA OFICIAL DE VOTACIÓN**

INSTRUCTION NOTE: Place an "X" in the square beside the statement indicating the way you wish to vote.

NOTA DE INSTRUCCIÓN: Coloque una "X" en la casilla junto a la declaración que indica lo que usted desea votar.

MONTGOMERY COUNTY MUNICIPAL UTILITY DISTRICT NO. 39, OF MONTGOMERY COUNTY, TEXAS - PROPOSITION A MONTGOMERY COUNTY MUNICIPAL UTILITY DISTRICT NO. 39, OF MONTGOMERY

COUNTY, TEXAS - PROPOSICIÓN A

MONTGOMERY COUNTY FOR THE DESIGNATION OF [] DISTRICT 39. OF **MUNICIPAL** UTILITY NO. A FAVOR MONTGOMERY COUNTY, TEXAS, DEFINED AREA A

DESIGNACIÓN DE **DEFINED** AREA DE MONTGOMERY COUNTY MUNICIPAL UTILITY DISTRICT **AGAINST** [] **EN CONTRA**

NO. 39, OF MONTGOMERY COUNTY, TEXAS

MONTGOMERY COUNTY MUNICIPAL UTILITY DISTRICT NO. 39, OF MONTGOMERY COUNTY, TEXAS - PROPOSITION B

MONTGOMERY COUNTY MUNICIPAL UTILITY DISTRICT NO. 39, OF MONTGOMERY COUNTY, TEXAS - PROPOSICIÓN B

FOR A FAVOR THE ISSUANCE OF UP TO \$44,800,000 IN TOTAL PRINCIPAL AMOUNT OF BONDS FOR WATER, SANITARY SEWER AND DRAINAGE FACILITIES TO SERVE DEFINED AREA A AND THE IMPOSITION OF DEFINED AREA TAXES UPON ALL TAXABLE PROPERTY WITHIN DEFINED AREA A, WITHOUT LIMIT AS TO RATE OR AMOUNT, SUFFICIENT TO PAY THE PRINCIPAL OF AND INTEREST ON THE BONDS

AGAINST [] EN CONTRA

> LA EMISIÓN DE HASTA \$44,800,000 EN LA CANTIDAD TOTAL DE CAPITAL DE BONOS PARA INSTALACIONES DE AGUA, ALCANTARILLADO SANITARIO Y DRENAJE PARA PRESTAR SERVICIO A DEFINED AREA A, Y LA IMPOSICIÓN DE IMPUESTOS DEL ÁREA DEFINIDA, A TODA PROPIEDAD GRAVABLE DENTRO DE DEFINED AREA A, SIN LÍMITE EN CUANTO A TASA O CANTIDAD, SUFICIENTES PARA PAGAR EL CAPITAL Y EL INTERÉS DE LOS BONOS

MONTGOMERY COUNTY MUNICIPAL UTILITY DISTRICT NO. 39, OF MONTGOMERY COUNTY, TEXAS - PROPOSITION C MONTGOMERY COUNTY MUNICIPAL UTILITY DISTRICT NO. 39, OF MONTGOMERY COUNTY, TEXAS - PROPOSICIÓN C

[]**FOR** A FAVOR

AGAINST

EN CONTRA

THE ISSUANCE OF UP TO \$44,800,000 IN TOTAL PRINCIPAL AMOUNT OF REFUNDING BONDS TO REFUND BONDS ISSUED FOR WATER, SANITARY SEWER AND DRAINAGE FACILITIES TO SERVE DEFINED AREA A, AND ANY REFUNDING BONDS RELATED THERETO, AND THE IMPOSITION OF DEFINED AREA TAXES UPON ALL TAXABLE PROPERTY WITHIN DEFINED AREA A, WITHOUT LIMIT AS TO RATE OR AMOUNT, SUFFICIENT TO PAY THE PRINCIPAL OF AND INTEREST ON THE **BONDS**

LA EMISIÓN DE HASTA \$44,800,000 EN LA CANTIDAD TOTAL DE CAPITAL DE BONOS DE REEMBOLSO PARA REEMBOLSAR BONOS EMITIDOS PARA INSTALACIONES DE AGUA. ALCANTARILLADO SANITARIO Y DRENAJE

[]

PARA PRESTAR SERVICIO A DEFINED AREA A Y CUALESQUIER BONOS DE REEMBOLSO RELACIONADOS CON ESTO, Y LA IMPOSICIÓN DE IMPUESTOS DEL ÁREA DEFINIDA A TODA PROPIEDAD GRAVABLE DENTRO DE DEFINED AREA A, SIN LÍMITE EN CUANTO A TASA O CANTIDAD, SUFICIENTES PARA PAGAR EL CAPITAL Y EL INTERÉS DE LOS BONOS

PROPIEDAD GRAVABLE DENTRO DE DEFINED AREA A

MONTGOMERY COUNTY MUNICIPAL UTILITY DISTRICT NO. 39, OF MONTGOMERY COUNTY, TEXAS - PROPOSITION D
MONTGOMERY COUNTY MUNICIPAL UTILITY DISTRICT NO. 39, OF MONTGOMERY COUNTY, TEXAS - PROPOSICIÓN D

[] FOR A DEFINED AREA OPERATION AND MAINTENANCE TAX
A FAVOR NOT TO EXCEED ONE DOLLAR (\$1.00) PER ONE
HUNDRED DOLLARS (\$100) VALUATION OF TAXABLE
PROPERTY WITHIN DEFINED AREA A

[] AGAINST UN IMPUESTO DE OPERACIÓN Y MANTENIMIENTO DEL
EN CONTRA
ÁREA DEFINIDA QUE NO EXCEDA DE UN DÓLAR (\$1.00)
POR CADA CIEN DÓLARES (\$100) DEL TASACIÓN DE

Sección 11: Esta Orden constituirá la orden para convocar la Elección y constituirá también el aviso de la Elección. Las siguientes disposiciones relativas al aviso de la Elección serán aplicadas, salvo en la medida en que el Convenio de Elecciones Conjuntas especifique que el Condado de Montgomery debe proporcionar tal aviso.

Por la presente, se autoriza e instruye al Agente Electoral a (i) que dé aviso de la Elección al Secretario del Condado y Registrador de Votantes del Condado de Montgomery, Texas, no más tarde de sesenta (60) días antes del Día de Elección y (ii) que anuncie la Elección colocando copias de esta Orden en un lugar público en cada precinto electoral dentro de la jurisdicción del Distrito y en tres lugares públicos (en general, tomando en consideración todas las demás colocaciones) dentro de los límites del Distrito; dichas colocaciones deben hacerse a más tardar veintiún (21) días antes del Día de Elección (a menos que dicho día sea sábado, domingo o feriado oficial del estado, en cuyo caso se colocará el siguiente día laborable normal). Asimismo, por la presente, se autoriza e instruye al Agente Electoral a hacer que se coloque esta

Orden en un lugar destacado en cada lugar de votación el Día de Elección y durante la votación anticipada en persona y en el sitio web del Distrito (www.woodlandswater.org/montgomery-county-mud-no-39), junto con cualquier boleta de votación de muestra preparada para la Elección, durante los veintiún (21) días previos al Día de Elección. En todas tales instancias, las copias de esta Orden deberán colocarse en los idiomas inglés y español. Además, por la presente, se autoriza e instruye al Agente Electoral, en la medida que corresponda y de ser posible, a colocar un aviso en la entrada del lugar de votación de la elección anterior del Distrito, en el que se indique que el lugar de votación ha cambiado y se proporcione la ubicación del nuevo lugar de votación, todo en conformidad con la ley aplicable.

Sección 12: (a) La Elección se celebrará y realizará, y se dará el dictamen de los resultados a esta Junta en conformidad con la constitución y las leyes del Estado de Texas, incluidas, a título enunciativo pero no limitativo, las disposiciones aplicables del Código Electoral de Texas y del Código de Agua de Texas, y como lo disponga el Acuerdo de Elección Conjunta.

- (b) En cuanto a los bonos que se han de autorizar en la Elección, las siguientes declaraciones se realizan solamente para cumplir con los requisitos de la Sección 3.009(b) del Código Electoral de Texas:
 - (1) El lenguaje de la proposición que aparecerá en la boleta de votación se expone bajo la Sección 10 de la presente.
 - (2) Los propósitos para los que se deben autorizar los bonos se describen, respectivamente, en las Proposiciones B y C bajo la Sección 3 de la presente.
 - (3) Las cantidades totales máximas originales de capital de los bonos a ser autorizados se describen, respectivamente, en las Proposiciones B y C bajo la Sección 3 de la presente.
 - (4) De autorizarse la emisión de los bonos descritos en las Proposiciones B y C bajo la Sección 3 de la presente, se autorizará a la Junta Directiva a emitir dichos bonos y a imponer un impuesto suficiente, sin límite en cuanto a tasa o cantidad,

- sobre toda la propiedad gravable dentro del Área Definida A para disponer para el pago del capital y el interés de dichos bonos.
- (5) De autorizarse la emisión de los bonos descritos en las Proposiciones B y C bajo la Sección 3 de la presente, se estima que, en base a las condiciones del mercado a la fecha de la presente, el Distrito tasará, aplicará y recaudará un impuesto total anual del servicio de la deuda en el área definida de \$1.00 por cada \$100 de tasación de toda la propiedad gravable dentro del Área Definida A para disponer para el pago del capital y el interés de dichos bonos.

Tal como se ha utilizado anteriormente, el término "condiciones del mercado" tiene en cuenta varios factores que no están sujetos al control razonable del Distrito, incluidos, a modo de ejemplificación y sin limitarse a ellos, las necesidades de mejoras de infraestructura del Distrito y los costos de tales mejoras, el desarrollo inmobiliario dentro del Distrito, la tasación de propiedad gravable dentro del Distrito, las condiciones demográficas y del mercado habitacional prevalecientes que afecten al Distrito, las condiciones económicas prevalecientes que afecten al Distrito, las condiciones del mercado que afecten la venta de dichos bonos y las normas de viabilidad económica de la Comisión promulgadas en virtud de la Sección 293.59 del Título 30 del Código de Administración de Texas. Por consiguiente, el Distrito no puede realizar ni realiza ninguna declaración, garantía ni proporciona ningún aval por la presente de que tales condiciones del mercado permanecerán sin modificaciones luego de la fecha de la presente o existirán a la fecha de la emisión real de cualquiera de dichos bonos.

El cálculo estimado realizado en el primer párrafo de esta subsección (b)(5) se proporciona solamente a fines ilustrativos en respuesta a la Sección 3.009(b)(5) del Código Electoral de Texas. Dicho estimado no forma parte de ninguna de las Proposiciones a ser presentadas a los votantes y no se debería interpretar a fin de

limitar, enmendar o modificar de cualquier otro modo el lenguaje expreso de las Proposiciones B y C bajo la Sección 3 de la presente, ni para crear un contrato con los votantes en relación con los términos a partir de los cuales los bonos han de autorizarse por la presente, han de emitirse o la tasa del impuesto que ha de aplicarse para pagar tales bonos. De autorizarse la emisión de los bonos descritos en las Proposiciones B y C bajo la Sección 3 de la presente, la Junta Directiva determinará el cronograma para la emisión de dichos bonos, los términos bajo los cuales dichos bonos se emitirán y la tasa de impuestos del servicio de la deuda aplicada para disponer para el pago del capital y el interés de cualquiera e dichos bonos, conforme a dichas Proposiciones y tal como lo autoricen ahora o más adelante la constitución y las leyes del Estado de Texas. Por consiguiente, el Distrito no puede realizar ni realiza ninguna declaración, garantía ni proporciona ningún aval en cuanto a una tasa de impuestos específica para el servicio de la deuda que se aplicará para disponer para el pago del capital y el interés de cualquiera de dichos bonos.

- (6) La fecha máxima de vencimiento de cualquier emisión de los bonos que se han de autorizar se describe, respectivamente, en las Proposiciones B y C bajo la Sección 3 de la presente.
- (7) La cantidad total del capital pendiente de instrumentos financieros públicos del Distrito, conforme lo define la Sección 1201.002 del Código de Gobierno de Texas, es de \$9,760,000 a la fecha de este documento. La cantidad total del capital pendiente de instrumentos financieros públicos para prestar servicios al Área Definida A es de \$0.00, a la fecha de este documento.
- (8) La cantidad total del interés pendiente de instrumentos financieros públicos del Distrito es de \$2,489,188 a la fecha de este documento. La cantidad total de interés pendiente de instrumentos financieros públicos para prestar servicios al Área Definida A es de \$0.00, a la fecha de este documento.

- (9) A la fecha de este documento, (i) la tasa de impuesto ad valorem del servicio de la deuda del Distrito (incluso la propiedad ubicada dentro del Área Definida A) es \$0.20 por cada \$100 de tasación de propiedad gravable, y (ii) la tasa de impuesto ad valorem adicional del servicio de la deuda del área definida para la propiedad ubicada dentro del Área Definida A es \$0.00 por cada \$100 de tasación de propiedad gravable.
- (c) La Junta oficialmente halla, determina y declara que, a la fecha de este documento, hay menos de doscientos cincuenta (250) votantes registrados dentro del Distrito y, por lo tanto, el documento de información para los votantes para cada Proposición por la que se ha de votar en la Elección, de acuerdo a lo dispuesto por la Sección 1251.052(b) del Código de Gobierno de Texas se adjunta a la presente bajo el <u>Anexo "D"</u>.

Sección 13: La Junta oficialmente halla, determina y declara que esta Orden fue revisada, considerada y adoptada en una asamblea de la Junta que comenzó a las 12:00 p.m., hora de Houston, Texas el 15 de febrero de 2023, y que se colocó un aviso escrito suficiente de la fecha, el horario, el lugar y el asunto de esta asamblea en la oficina administrativa del Distrito y en un lugar de fácil acceso y conveniente para el público dentro del Distrito y que fue entregado oportunamente al Secretario del Condado del Condado de Montgomery, Texas, para su colocación en un tablón de anuncios ubicado en un lugar conveniente para el público en el Tribunal del Condado de Montgomery por el período prescrito por ley precedente a esta asamblea, como lo requiere la Ley de Asambleas Públicas, Capítulo 551 del Código de Gobierno de Texas y la Sección 49.063 del Código de Agua de Texas, y que esta asamblea ha estado abierta al público, como lo exige la ley, en todo momento durante el cual se ha debatido, considerado y actuado en relación con esta Orden y su asunto. La Junta además ratifica, aprueba y confirma dicho aviso escrito y su contenido y colocación.

Sección 14: Por la presente, la Junta se reserva el derecho de modificar o complementar esta Orden según sea necesario y adecuado. La Junta se reserva además el

derecho de cancelar la Elección o remover una o más de las Proposiciones antedichas de la boleta de votación de acuerdo con la Sección 49.112 del Código de Agua de Texas.

Sección 15: Por la presente, se aprueba la forma del Convenio de Elecciones Conjuntas. Por la presente, se autoriza al Presidente de la Junta a firmar el Convenio de Elecciones Conjuntas en nombre del Distrito. Por la presente, se ratifica y aprueba a todo efecto toda firma previa del Convenio de Elecciones Conjuntas por parte del Presidente de la Junta.

Sección 16: A menos que sea dispuesto expresamente de otra manera, toda referencia hecha en la presente a la constitución del Estado de Texas, al Código Electoral de Texas, al Código de Agua de Texas o a cualquier otra ley general o especial del Estado de Texas significa y hace referencia a la constitución o a dichas leyes, junto con sus enmiendas y como están vigentes a la fecha en que se aprueba y adopta esta Orden.

Secretario o Secretario Asistente de la Junta y a la Agente Electoral a tomar cualquier medida necesaria para implementar las disposiciones de esta Orden. Adicionalmente, el Agente Electoral, con el consentimiento del Presidente de la Junta, estará autorizado para corregir el Anexo "A" y el Anexo "B", adjuntos a la presente, para reflejar cualquier cambio implementado por el Condado de Montgomery a la información de votación de la votación anticipada y del Día de Elección indicada en los mismos, sin la necesidad de que la Junta tenga que enmendar esta Orden.

[EL RESTO DE LA PÁGINA SE DEJA INTENCIONALMENTE EN BLANCO]

APROBADA Y ADOPTADA el 15 de febrero de 2023.

ATESTIGUA:	Presidente de la Junta Directiva
Secretario de la Junta Directiva	
(SELLO)	



DESCRIPCIÓN DE LÍMITES Y COLINDANCIAS DE 26.20 ACRES TOMADA DEL A-546 DEL LEVANTAMIENTO TOPOGRÁFICO DE THOMAS TAYLOR, CONDADO DE MONTGOMERY, TEXAS

Una descripción por LÍMITES Y COLINDANCIAS de un tramo de 26.20 acres, 1,141,237 pies cuadrados (los totales de superficie en pies cuadrados como se muestran aquí se basan en el cierre matemático de los cursos y las distancias reflejados en este levantamiento), situado en el Certificado Número 546 del Levantamiento topográfico de Thomas Taylor, en el Condado de Montgomery, Texas; que está fuera y es una parte de la Reserva "A" Restringida de Village of Alden Bridge como se muestra en un plano catastral que consta en la Hoja 7861 del Gabinete Z de los Registros de Mapas del Condado de Montgomery; 26.20 acres mencionados que se describen más específicamente a continuación con todas las orientaciones basadas en la Zona Central Sur de las Coordenadas del Plano de Estado de Texas Texas de 1927:

PARTIENDO de un tubo de acero de 1 pulgada hallado en la línea norte del Número de Certificado 224 del Levantamiento topográfico de Dickinson Garrett, la línea sur del mencionado Número de Certificado 546 del Levantamiento topográfico de Thomas Taylor y la línea oeste de la mencionada Reserva "A" Restringida, para marcar la esquina sudeste del resto de un tramo mensurado de 10 acres transferido a Edna Harper Madeley mediante un Escritura traslativa con garantía de dominio que consta en la Página 442 del Volumen 279 de los Registros de Escrituras del Condado de Montgomery y la esquina sudoeste del tramo descrito en este documento, tubo de acero de 1 pulgada mencionado con un valor de coordenadas de X: 3,090,567.57, Y: 882,465.83 según el Esquema de Control provisto por The Woodlands Land Development Company, L.P.;

A PARTIR DE ALLÍ, Norte 02°38'20" Oeste, 210.45 pies, partiendo desde la línea norte del mencionado Número de Certificado 224 del Levantamiento topográfico de Dickinson Garrett y la línea sur del mencionado Número de Certificado 546 del Levantamiento topográfico de Thomas Taylor, a lo largo de la línea este de los mencionados 10 acres y la línea oeste de la mencionada Reserva "A" Restringida hasta un tubo de hierro de 1/2 pulgada hallado para marcar la esquina sudeste del Plano parcial modificado Nro. 1 de Greenfield Forest Estates, como se muestra en un plano catastral que consta en la Hoja 159 del Volumen U de los Registros de Mapas del Condado de Montgomery, la línea noreste de los mencionados 10 acres y una esquina angular en la línea oeste de la mencionada Reserva "A" Restringida;

A PARTIR DE ALLÍ, Norte 02°41'55" Oeste, 888.16 pies a lo largo de la línea este del mencionado Greenfield Forest Estates, el derecho de paso este de Lois Lane (ancho de 60 pies mensurado) según consta en la Hoja 159 del Gabinete U de los Registros de Mapas del Condado de Montgomery, y siguiendo a lo largo de la línea oeste de la mencionada Reserva "A" Restringida, pasando una barra de hierro de 5/8 de pulgada hallada a una distancia de 883.75 pies, siguiendo por una distancia total de 888.16 pies hasta una barra de hierro de 3/4 de pulgada hallada (con un marcador topográfico grabado con "Jones|Carter Property Corner") en la línea sur de la Manzana 1 del Lote 1 de la Sección Uno de Erin's Isle como se muestra en un plano catastral que consta en la Hoja 1171 del Volumen Z de los Registros de Mapas del Condado de Montgomery, para marcar

la esquina noroeste de la mencionada Reserva "A" Restringida y el tramo descrito en este documento;

A PARTIR DE ALLÍ, Norte 87°17'01" Este, partiendo del derecho de paso este de la mencionada Lois Lane, a lo largo de la línea sur de la mencionada Sección Uno de Erin's Isle, la línea sur de la Manzana 1 de El Lago Vista como se muestra en un plano catastral que consta en la Hoja 197 del Gabinete C de los Registros de Mapas del Condado de Montgomery, y la línea norte de la mencionada Reserva "A" Restringida, pasando un disco de latón hallado a 48.61 pies, 0.39 pies a la izquierda, un clavo de agrimensura "PK" hallado (con corona grabada con "Jones Carter") a una distancia de 483.55 pies, una barra de hierro de 5/8 de pulgada hallada a una distancia de 639.77 pies, 0.26 pies a la izquierda, una barra de hierro de 5/8 de pulgada hallada a una distancia de 747.84 pies, 0.17 pies a la izquierda, y una barra de hierro de 5/8 de pulgada hallada a 964.56 pies, 0.11 pies a la derecha para marchar la esquina sudeste del mencionado El Lago Vista, y una esquina angular en la línea oeste de un tramo mensurado de 35.0123 acres transferido a la Iglesia Bautista de Woodlands Parkway mediante una Escritura de Donación que consta bajo el Número de Expediente del Secretario 99062758 de los Registros Públicos Oficiales de Bienes Inmuebles del Condado de Montgomery, siguiendo a lo largo de la línea oeste de dichos 35.0123 acres y la línea norte de la mencionada Reserva "A" Restringida por una distancia total de 1045.67 pies hasta un tubo de hierro de 1/2 pulgada hallado para marcar una esquina angular en la línea oeste de dichos 35.0123 acres y la esquina noreste de la mencionada Reserva "A" Restringida, que es la esquina noreste del tramo descrito en este documento;

A PARTIR DE ALLÍ, Sur 02°15'20" Este, 1093.05 pies a lo largo de la línea oeste de dichos 35.0123 acres y la línea este de la mencionada Reserva "A" Restringida hasta una barra de hierro de 5/8 pulgadas hallada en la línea norte del mencionado Número de Certificado 224 del Levantamiento topográfico de Dickinson Garrett, la línea sur del mencionado Número de Certificado 546 del Levantamiento topográfico de Thomas Taylor para marcar la esquina sudoeste de dichos 35.0123 acres y una esquina angular en la línea este de la mencionada Reserva "A" Restringida, que es la esquina sudeste del tramo descrito en este documento;

A PARTIR DE ALLÍ, Sur 86°58'28" Oeste, 1037.45 pies a lo largo de la línea norte del mencionado Número de Certificado 224 del Levantamiento topográfico de Dickinson Garrett y la línea sur del mencionado Número de Certificado 546 del Levantamiento topográfico de Thomas Taylor que cruza sobre la mencionada Reserva "A" Restringida hasta el **PUNTO DE PARTIDA**, **INCLUYENDO** 26.20 acres de terrenos en el Condado de Montgomery, Texas.

Quiddity Engineering 1575 Sawdust Road, Suite 400 The Woodlands, Texas 77380-4241 (281) 363-4039

Representado por Russell B. Tarasiewicz Topógrafo profesional registrado Nro. 6575

rtarasiewicz@quiddity.com

Junta de Topógrafos Profesionales de Texas
Registro Nro. 10046100

29 de marzo de 2022

Village of Alden Bridge Tramo de jurisdicción extraterritorial de la Ciudad de Conroe

DESCRIPCIÓN DE LÍMITES Y COLINDANCIAS DE 126.83 ACRES TOMADA DEL A-458 DEL LEVANTAMIENTO TOPOGRÁFICO DE EZRA READ, A-78 DEL LEVANTAMIENTO TOPOGRÁFICO DE JAMES BROWN, CONDADO DE MONTGOMERY, TEXAS

Un tramo o parcela de terrenos que incluye 126.83 acres (5,524,868 pies cuadrados) de terrenos ubicados en el Certificado Nro. 78 del Levantamiento topográfico de James Brown y en el Certificado Nro. 458 del Levantamiento topográfico de Ezra Read, en el Condado de Montgomery, Texas, y que es la totalidad de esa determinada Reserva "A" Irrestricta mensurada, Manzana 1 del Plano Modificado Nro. 1 del Tramo comercial de la FM 2978 de The Woodlands, una subdivisión registrada en las Hojas 7206-7210 del Gabinete Z del Registro de Mapas del Condado de Montgomery, Texas (M.C.M.R., en inglés), y que es la totalidad de los cinco tramos de terrenos transferidos a The Woodlands Land Development Company, L.P., como se describe a continuación, 4.364 acres según constan en la Página 217 del Volumen 565 de los Registros de Escrituras del Condado de Montgomery, Texas (D.R.M.C., en inglés), 56.4012 acres mediante un instrumento de constancia bajo el Número de Expediente 2001-004695 de los Registros Públicos Oficiales de Bienes Inmuebles del Condado de Montgomery, Texas (O.P.R.R.P.M.C., en inglés), 9.45 acres mediante un instrumento de constancia bajo el Número de Archivo 2001-041349 de los O.P.R.R.P.M.C., 15.0815 acres mediante un instrumento de constancia bajo el Número de Expediente 2001-025153 de los O.P.R.R.P.M.C., 41.61 acres mediante un instrumento de constancia en el Número de Documento 2021175068 de los Registros Públicos Oficiales del Condado de Montgomery, Texas (O.P.R.M.C., en inglés), 126.83 acres mencionados que se describen más específicamente a continuación con todo control que hace referencia a la Zona Central Sur del Sistema de Coordenadas de Texas de 1927:

PARTIENDO en una barra de hierro de 5/8 de pulgada para marcar la esquina sudeste del mencionado tramo de 56.4012 acres, que es la esquina noreste de ese determinado tramo mensurado de 16.577 acres transferido a to Combs Enterprises, Inc. mediante un instrumento de constancia bajo el Número de Documento 2017034777 de los O.P.R.M.C. y en la línea de derecho de paso oeste de la F.M. 2978 (el ancho varía) descrita en la Página 303 del Volumen 819 de los D.R.M.C., teniendo coordenadas en el Plano del Estado de Texas de X=3,076,522.04 (E), Y=872,170.95 (N);

A PARTIR DE ALLÍ SUR 88 grados 04 minutos 56 segundos OESTE, 2,742.13 pies con la línea sur colindante del mencionado tramo de 56.4012 acres hasta una barra de hierro de 5/8 pulgadas con marcador topográfico que se encuentra para marcar la esquina sudoeste del tramo descrito en este documento, además a lo largo de la línea norte de los siguientes tramos, el mencionado tramo de 16.577 acres, un tramo mensurado de 7.092 acres transferido a Felix Castillo y cónyuge, Pamela Castillo mediante un instrumento de constancia bajo el Número de Expediente 2003-009161 de los O.P.R.R.P.M.C., un tramo mensurado de 1.689 acres (Segundo Tramo) transferido a Nolan Wayne Guillot y esposa, Freda Terrill Guillot mediante un instrumento de constancia bajo el Número de Expediente 7934040 de los D.R.M.C., un tramo mensurado de 3.824 acres transferido a Nolan Wayne Guillot mediante un instrumento de constancia bajo el Número de Expediente 7831925 de los D.R.M.C., un tramo mensurado de 2.4900 acres transferido al Condado de Montgomery, Texas, mediante un instrumento de constancia bajo el Número de Documento

2019144525 de los O.P.R.M.C. y corregido bajo el Número de Documento 2019043029 de los O.P.R.M.C., situado en la línea este de ese determinado tramo mensurado de 1.496 acres transferido al Condado de Montgomery, Texas, mediante un instrumento de constancia bajo el Número de Documento 2019065738 de los O.P.R.M.C.;

A PARTIR DE ALLÍ NORTE 01 grados 55 minutos 39 segundos OESTE, 832.40 pies con la línea oeste colindante del mencionado tramo de 56.4012 acres hasta una barra de hierro de 5/8 pulgadas con un marcador topográfico dañado que se encuentra para marcar la esquina oeste del tramo descrito en este documento, además de que es la esquina noreste de un tramo mensurado de 1.92 acres transferido al Condado de Montgomery, Texas, mediante un instrumento de constancia bajo el Número de Documento 2011022238 de los O.P.R.M.C. y situado en la línea sur de la Manzana 4 del Lote 1 como se muestra en la Sección Dos de la Subdivisión de Woodlane Forest, una subdivisión que consta en las Hojas 172A-174B del Gabinete B de los M.C.M.R., además de que es la línea norte del mencionado Levantamiento topográfico de James Brown y la línea sur del mencionado Levantamiento topográfico de Ezra Reed, y a lo largo de la línea este de cuatro (4) tramos transferidos al Condado de Montgomery, Texas, como se describe a continuación, la línea este del mencionado tramo de 1.496 acres, un tramo mensurado de 4.106 acres mediante un instrumento de constancia bajo el Número de Documento 2018085764 de los O.P.R.M.C., un tramo mensurado de 2.897 acres mediante un instrumento de constancia bajo el Número de Documento 2018085765 de los O.P.R.M.C. del mencionado tramo de 1.92 acres;

A PARTIR DE ALLÍ NORTE 88 grados 27 minutos 28 segundos ESTE, 1,434.51 pies, con la línea norte colindante entre el mencionado Levantamiento topográfico de James Brown y el mencionado Levantamiento topográfico de Ezra Reed, la línea norte del mencionado tramo de 56.4012 acres, que además es la línea sur de la mencionada Sección Dos de la Subdivisión de Woodlane Forest, que pasa a 547.20 pies la esquina sudeste de la mencionada Sección Dos de la Subdivisión de Woodlane Forest, que es la esquina sudoeste de la Manzana 4 del Lote 19 como se muestra en la Sección Uno de la Subdivisión de Woodlane Forest, una subdivisión que consta en las Hojas 169A-171B del Gabinete B de los M.C.M.R., siguiendo a lo largo de la línea norte del mencionado tramo de 56.4012 acres, que es la línea sur de la mencionada Sección Uno de la Subdivisión de Woodlane Forest, hasta en una barra de hierro de 3/4 de pulgada para marcar la esquina sudeste de la Sección Uno de la Subdivisión de Woodlane Forest, que además es la esquina sudoeste del mencionado tramo de 41.61 acres;

A PARTIR DE ALLÍ NORTE 02 grados 14 minutos 28 segundos OESTE, 1,468.63 pies con la línea este colindante de la mencionada Sección 1 de la Subdivisión de Woodlane Forest, hasta una barra fija de hierro de 5/8 pulgadas con marcador topográfico (grabado con "LJA Survey"), para marcar la esquina noroeste del tramo descrito en este documento, que además es la esquina sudeste de un tramo mensurado de 5.0 acres transferido a Gene Durocher según consta bajo el Número de Expediente del Secretario 2003-026338 de los O.P.R.R.P.M.C;

A PARTIR DE ALLÍ NORTE 88 grados 00 minutos 45 segundos ESTE, 2,537.31 pies, con un tramo mensurado de 59.9 acres colindante transferido a Ralph A. West y esposa, Katie Lee West según consta en la Página 375 del Volumen 369 de los Registros de Escrituras del Condado de Montgomery, Texas (D.R.M.C., en inglés), hasta un tubo de hierro de 1/2 pulgada hallado para marcar una esquina este del tramo descrito en este documento, y situado en la línea oeste de la

mencionada Farm to Market 2978, además pasa a 176.30 pies una barra de hierro de 1/2 pulgada (doblada) que se encuentra para marcar la esquina sudeste de un tramo mensurado de 2.172 acres transferido a Rebecca Nichole y David Long según consta bajo el Número de Expediente del Secretario 2018067879 de los O.P.R.M.C, y la esquina sudoeste de un tramo mensurado de 3.4956 acres transferido a Autism House, LLC según consta bajo el Número de Expediente del Secretario 2015102565 de los O.P.R.M.C, además pasa a 966.11 pies una barra de hierro de 1/2" que se encuentra para marcar la esquina sudeste de un tramo mensurado de 5.043 acres transferido a Thomas F. y Christine R. Dyer según consta bajo el Número de Expediente del Secretario 2014124470 de los O.P.R.M.C, y la esquina sudoeste de un tramo mensurado de 3.364 acres transferido a E. H. Trucking, Inc. según consta bajo el Número de Expediente del Secretario 2020074508 de los O.P.R.M.C, y pasa a 1,252.74 pies una barra de hierro de 5/8 de pulgada con un marcador topográfico que se encuentra para marcar la esquina sudeste del mencionado tramo de 3.364 acres, y la esquina sudoeste de un tramo mensurado de 3.890 acres transferido a West Woodland Business Park, LLC según consta bajo el Número de Expediente del Secretario 2018092999 de los O.P.R.M.C.;

A PARTIR DE ALLÍ SUR 37 grados 38 minutos 06 segundos OESTE, 222.49 pies con la línea oeste colindante de la mencionada Farm to Market 2978 hasta una barra de hierro de 5/8 pulgadas con marcador topográfico grabado con "LJA Survey" colocado para indicar la esquina este;

A PARTIR DE ALLÍ SUR 25 grados 49 minutos 38 segundos OESTE, 542.65 pies hasta un monumento de hormigón hallado para marcar una esquina este del tramo descrito en este documento;

A PARTIR DE ALLÍ SUR 24 grados 48 minutos 00 segundos OESTE, 1,839.26 pies con una línea de derecho de paso oeste colindante de la FM 2978 hasta el PUNTO DE PARTIDA e incluyendo 126.83 acres (5,524,868 pies cuadrados) de terrenos. Este documento se basa en el levantamiento de delimitación y esquema (Trabajo Nro. LJAS0472-2204.100) realizado bajo mi supervisión y cumple con los requisitos mínimos vigentes de la Ley de Prácticas de Topografía Profesional según la versión promulgada por la Junta de Ingenieros y Topógrafos Profesionales de Texas.

Tramo comercial 2978 Tramo de 126.83 acres



Montgomery County May 6, 2023 Joint Election Early Voting Polling Locations and Times

April 24 – 29	Monday	- Saturday	8:00 am = 5:00 pm
May 1 – 2	Monday	Tuesday	7:00 am 🥌 7:00 pm

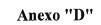
Polling Location Sitio de Votación	Address Dirección	Room <i>Sala</i>
Central Library (Main Early Voting Polling Place) (Sitio Principal Electoral de Votación Adelantada)	104 I-45 North Conroe 77301	Large Meeting Room Sala grande de juntas
North Montgomery County Community Center	600 Gerald Street Willis 77378	Meador Room Sala Meador
Lone Star Community Center	2500 Lone Star Parkway Montgomery 77356	Cissy Boulware Room Sala Cissy Boulware
West Montgomery County Community Development Center	31355 Friendship Drive Magnolia 77355	Green Room Sala verde
Magnolia Event Center	11659 FM 1488 Magnolia 77354	LGI 1 LGI 1
The Woodlands Emergency Training Center	16135 IH-45 South	Room A/B Sala A/B
New Caney ISD Central Administration Office	21580 Loop 494 New Caney 77357	LGI Room Sala LGI
East Montgomery County Fair Association Building	21675A McCleskey Road New Caney 77357	Main Room Sala principal
(Special Forms of Early Voting and Ballot by Mail only:) (Formas Especiales de Votación Adelantad, y Boleta por Correo solamente:) Election Central	9159 Airport Road Conroe 77303	Lobby Vestíbulo

^{**}For voters who are registered in, and reside in, Harris County, Early Voting for the following elections is being conducted only at the location indicated:

- New Caney Independent School District
 New Caney ISD Central Administration Office
- The Woodlands Road Utility District No. 1 The Woodlands Emergency Training Center

Anexo "C"

Precinct Precinto	Name of Facility Nombre de la instalación	Physical Address Dirección física	Room Sala	City Ciudad	Zip Code Código postal
74	Magnolia Event Center	11659 FM 1488	LGI 1	Magnolia	77354
81	Magnolia Event Center	11659 FM 1488	LGI 1	Magnolia	77354



INFORMACIÓN PARA EL VOTANTE – PROPOSICIÓN B

Lenguaje que aparecerá en la boleta

LA EMISIÓN DE HASTA \$44,800,000 EN CANTIDAD TOTAL DE CAPITAL DE BONOS PARA INSTALACIONES DE AGUA, ALCANTARILLADO SANITARIO Y DRENAJE PARA PRESTAR SERVICIOS AL ÁREA DEFINIDA AY LA IMPOSICIÓN DE IMPUESTOS SOBRE TODA PROPIEDAD GRAVABLE DENTRO DEL ÁREA DEFINIDA A, SIN LÍMITE EN CUANTO A TASA O CANTIDAD, SUFICIENTES PARA PAGAR EL CAPITAL Y EL INTERÉS DE LOS BONOS

Requisitos estimados de servicio de la deuda para bonos garantiz	ados por impuestos ad valorem
Bonos a autorizar para el Área Definida	
Capital de bonos a autorizar para el Área Definida:	\$44,800,000
(+) Interés estimado de los bonos a autorizar para el Área Definida	\$48,223,800
(al 4.0%)	\$93,023,800
(=) Requisitos estimados de capital e interés combinados:	
Bonos pendientes al 15 de febrero de 2023	
Capital de los bonos pendientes:	\$9,760,000
(+) Interés estimado restante sobre bonos pendientes:	\$2,489,188
(=) Requisitos estimados de capital e interés combinados:	\$12,249,188

Aumento anual, máximo y estimado en impuestos

Aumento anual, máximo y estimado en impuestos sobre una residencia principal de \$100,000:

(Comparando la tasa de impuestos para servicio de la deuda actual con

\$1,000

la tasa de impuestos para servicio de la deuda anual máxima

que se muestra en Flujo de caja pro forma adjunto)

Documen	de suposiciones	importantes
Nesulici	uc supusiciones	IIIIDUI tantes

Cambios en futuras tasaciones fiscales gravables:

Recaudaciones anuales de impuestos:

Programa de emisión para bonos a autorizar para el Área

Definida:

Tasas de interés sobre los bonos a autorizar para el Área

Definida:

Programa de amortización para bonos pendientes del Distrito: Programa de amortización para bonos adicionales del Distrito

a emitir de la autorización o autorizaciones previas:

Programa de amortización para bonos a autorizar para el Área

Definida:

Tasa de impuestos para servicio de la deuda actual:

Tasa de impuestos de Operaciones y Mantenimiento actual:

Tasa de impuestos total actual:

Suposiciones adicionales:

Consultar Flujos de caja pro forma adjuntos 99.00%

Consultar Flujos de caja pro forma adjuntos

6.00%

Consultar Flujos de caja pro forma adjuntos

Consultar Flujos de caja pro forma adjuntos

Consultar Flujos de caja pro forma adjuntos \$0.20 por cada \$100 de tasación fiscal gravable.

\$0.0925 por cada \$100 de tasación fiscal gravable.

\$0.2925 por cada \$100 de tasación fiscal gravable.

• Un aumento de la tasa de impuestos para servicio de la deuda puede ser compensado por una baja en la tasa de impuestos de Operaciones y Mantenimiento para mantener la tasa de impuestos total. Análogamente, una baja en la tasa de impuestos para servicio de la deuda puede ser compensada por un aumento en la tasa de impuestos de

Operaciones	У	Mante	enin	nien	to	(sin
superar la	tasa	de	im	pue	stos	de
Operaciones	y Ma	anteni	mie	nto	máx	ima
autorizada)	para 1	mante	ner	la	tasa	de
impuestos tot	tal.					

 Consultar suposiciones adicionales en los Flujos de caja pro forma.

Los estimados provistos en este Documento de información para los votantes son exclusivamente a título ilustrativo en respuesta a la Sección 1251.052(b) del Código de Gobierno de Texas. La Junta Directiva (la "Junta") del Montgomery County Municipal Utility District No. 39 del Condado de Montgomery, Texas (el "Distrito") cree que dichos estimados y las suposiciones importantes en las que se basan son imparciales y razonables al 15 de febrero de 2023. Dichos estimados no forman parte de la Proposición a ser presentada a los votantes y no se deberían interpretar como un límite, enmienda o modificación de cualquier otro modo del lenguaje expreso de dicha Proposición y, en la medida permitida por ley, no crean un contrato con los votantes respecto de los términos a partir de los cuales los bonos a autorizar en virtud de dicha Proposición pueden ser emitidos o la tasa de impuestos que puede ser aplicada para pagar dichos bonos. De autorizarse la emisión de los bonos descritos en la Proposición, la Junta Directiva determinará el programa para la emisión de dichos bonos, los términos según los cuales dichos bonos se emitirán y la tasa de impuestos para servicio de la deuda aplicada para disponer el pago del capital y el interés de cualquiera de dichos bonos, conforme con dicha Proposición y tal como lo autoricen ahora o más adelante la constitución y las leyes del Estado de Texas. Por consiguiente, el Distrito no puede realizar ni realiza ninguna declaración, garantía ni proporciona ningún aval en cuanto a una tasa de impuestos específica para el servicio de la deuda que se aplicará para disponer para el pago del capital y el interés de cualquiera de dichos bonos.

Montgomery County Municipal Utility District No. 39 - Área Definida A Área Definida A Andiss de la tosa de impuestos para el sevicios de la deudo de servicios públicos

		Ganancias de los		Tacación Beral	Borrantale de	ab cort	Backer		\$6,535,000 Servicio	\$4,910,000 Servicio	\$14,145,000 Servicio	\$8,280,000 Servicio	\$1,690,000 Servicio	\$1,775,000 Servicio	S1,860,000 Servicio	\$1,955,000 Servicio	\$2,060,000 Servicio	\$1,590,000 Servicia			and or of
a Salt	Año que termina Saido del fondo inicial el 12/31 al 01/01/2025	fondo al @ 2.000%	Interès capitalizado	gravable del año anterior	crecimiento de la AV	100 Scal	de Impuestos @	forsi de fondas dapanibles	deuda Serle de 2025			deuda Serie de 2028	deuda Serle de 2029	deuda Serle de 2030	deude Serie de 2031	deuda Serle de 2032	deuda Serle de 2033	deuda Serie de 2034	Servicio de la deuda total	Saldo final	para el servicio de deuda
		,	588,150	8,739,658				588,150	195,050										196,050	392,100	72 692%
	392,100	7,842	294,600	48,664,896	456 B2B%	1 000000	481,782	1,176,324	392,100	147,300									539,400	636,924	49 144%
	636,924	12,738	848,700	85,815,967	76 341%	1 000000	849,578	2,347,941	502,100	.,,									1,296,050	1,051,891	48 082%
	1,051,891	21,038	496,800	192,532,948	124 356%	1 000000	1,906,076	3,475,805	200,500		ri	248,400							2,187,700	1,288,105	49 129%
	1,289,105	292'52	101 400	754 997 657	37 444%	1,00000	2 524 477	3 939 744	203 600	STATE OF THE PARTY	Similar S	624, 800	20,000						2.621 900	1 317 RALD	A7 RORK
	1,317,844	26,357	106.500	267/M/535	5,000%	1,000000	2,650,701	4,101,401	501,100	370,200	1,071,400	629,000	126,400	53,250					2,751,350	1,350,051	45.60.75
	1,350,051	27,001	111,600	281,134,912	2 000%	1 000000	2,783,236	4,271,888	503,300			625,600	129,900	136,500	55,800				2,892,300	1,379,588	45 385%
	1,379,588	27,592	117,300	795,191,657	5 000%	1 000000	2,922,397	4,446,877	504,900			626,900	128,100	134,700	141,600	58,650			3,039,450	1,407,427	44.285%
	1,407,427	28,149	123,600	309,951,240	\$ 000%	1 000000	3,068,517	4,627,693	500,900	372,800	-	627,600	126,300	132,900	139,800	147,300	61,800		3,178,100	1,449,593	43 63 7%
- Control of the Cont	1,449,553	28.792	95,460	375,448,802	5.000%	1000000	1221,943	A.755.97E	503,500			677,700	175500	336,100	118,000	145,500	151.600	47,700	3,321,900	1,474,028	43.305%
	1,4/4,028	75,481		341,721,242	%000 S	1 000000	3,383,040	4,886,549	503,700	374,300		627,200	127,400	134,000	141,200	148,700	156,800	120,400	3,403,800	1,482,749	43.70514
	1,482,749	29,655		341,721,242		1 000000	3,383,040	4,895,444	501,200			626,100	130,300	131,900	139,100	146,600	154,700	118,900	3,392,600	1,502,844	44 097%
	1,502,844	30,057		341,721,242		1 000000	3,383,040	4,915,941	505,100				127,900	134,800	142,000	149,500	157,600	122,400	3,408,400	1,507,541	44.413%
	1,507,541	10,151		341,721,242		1 000000	3,383,040	4,920,732	503,100		1,073,200		125,500	132,400	139,600	147,100	155,200	120,600	3,394,400	1,526,332	44 164%
	1526.332	30.527		341,771,342		100000	3,313,040	4,939,870	200,000		3	20.	178,100	135,000	147,700	110,000	157,800	118,300	3,402,100	1537,799	41,2963,
	1537,755	35,756		341,721,342		1,00000	3,383,040	4551355	502,300				130,400	132,300	135,500	147,000	155,100	122,000	3,375,000	1,556,336	45 1373
	1,556,596	31,132		341,721,242		1 000000	3,383,040	4,970,768	503,200				127,400	134,600	141,800	149,300	157,400	119,900	3,403,700	1,567,068	46.063%
	1,567,068	31,341		341,721,242		1 000000	3,383,040	4,981,450	503,200				129,400	136,600	138,800	146,300	154,400	122,800	3,402,000	1,579,450	46530%
	1,579,450	31,589		341,721,242		1 000000	3,383,040	4,994,079	502,300				126,100	133,300	140,800	148,300	156,400	120,400	3,395,200	1,598,879	46.911%
	1,538,873	31.978		343,721,243		1000000	3.383,040	10013 507	505,500				127,800	133,000	142,500	150,000	158,100	118,000	3,408,300	1,505.597	47.225%
	1,605,597	32,112		341,721,742		1,000000	3,383,040	5,010,749	502,500				129,200	136,400	138,500	346,400	154,500	120,600	3,399,800	1,670,949	47.5977
	1,630,949	32,419		341,721,242		1.000000	3,383,040	5,036,408	203,600		1,072,100		130,300	132,500	140,300	147,800	155,900	122,900	3,405,600	1,630,808	47 9729
	1,630,808	32,616		341,721,242		1 000000	3,383,040	5,045,465	503,500				126,100	133,600	141,400	148,900	157,000	119,900	3,399,500	1,646,965	48 4159
	1,646,965	32,939		341,721,242		1 000000	3,383,040	5,062,944	202,200		1,068,800	628,400	126,900	134,400	142,200	149,700	157,800	121,900	3,401,800	1,661,144	48 763%
	1,621,144	11333		141,721,242		1000000	3,383,040	2017,407	907,905			624,/00	127,400	314,900	142,700	110,200	158,100	118,600	3.456,600	1,670,807	49.21
	1,6,40,807	33,436		341,721,342		1000000	3,383,080	5,087,264	200,700			624,800	327,600	135,100	142,900	149,400	153,500	120,300	3,393,300	1,693,964	49 7130
	1,693,964	33,879		341,721,242		2 000000	3,383,040	5,110,884	205,500			628 400	127,500	135,000	142,800	150,600	153,700	121,700	3,407,500	1,703,384	25.187
	1,703,384	34,068		341,721,242		1000000	3,383,040	5,120,491	203,500		-	625,200	127,100	134,600	142,400	150,200	153,600	117,800	3,397,100	1,723,391	29.468%
	1,723,391	34,468		341,721,242		0.650000	2,198,976	3,956,835		371,000	_	625,500	126,400	133,900	141,700	149,500	158,200	118,900	2,858,000	1,058,835	41.9515
	1,058.335	21,177		341,723,747		0,00000	2,029,824	3.109,836	ATTITUTE TO SELECT THE SECOND CO.		1,070,600	679,600	325,400	132,900	340,700	148,500	157,700	119,700	7,524,000	545-916	40,2973
	585,836	11,717		341,721,242		0.400000	1,353,216	1,950,769				625,400	129,100	136,600	139,400	147,200	155,900	120,200	1,453,800	495,959	50 239%
	496,969	9,939		341,721,242		0 250000	845,760	1,352,669					127,200	134,700	142,800	145,600	154,300	120,400	825,000	527,669	A5.4359.
	527,669	10,553		341,721,242		0.150000	507,456	1,045,678						132,500	140,600	148,700	157,400	120,300	699,500	346,178	61.36836
	346,178	6,924		341,721,242		0 150000	507,456	860,558							143,100	146,200	154,900	119,900	564,100	296,458	2408.63
	206,458	5.929	STATE OF THE PERSON NAMED IN	341,021,242		0300000	175,304	540,033				and the second second	The second second			148,400	157,100	119,200	424,700	215,991	29.435%
	215,991	4,320		341,721,242		0 000000	135,322	355,632									153,700	118,200	2/1/900	83,732	68 6899.
	83,732	1,675		341,721,242		0.040000	135,322	220,729										121,900	121,900	98,829	9000 O
	10																				
Lotteles		003 610	2 004 010														The second second				

Supostdomes: (1) Venta de diez series de bonos del Área befinida A a lo langu de bos años 2023 a 2034.

(2) Tasa de lunges destinada del 600% subrer tradi las series de be bonos

(3) Interés capitalizado de los floraciones de los bonos comunicars a la merca che acrie 2025 y 12 meses de cada una de las series posteriores

(3) Formada par la merca del 200% sande chandra del sevición de la deutal invercidado

(5) Concientos no la brasade finica después del año force de production de Area Decinida A más una inflación anual del 5%

(6) Sin aumento en la trasade finical después del año focal 2028

Montgomery County Municipal Utility District No. 39 - Área Definida A Análisis de la tasa de impuestos para el servicios de la deuda de servicios públicos

% de cobertura para el servicio de deuda	36.196%	41.478%	42,941%	35,231%	36,862%	48.253%	57,458%	65,318%	65,626%	67.122%	%266'69	65,141%	61,532%	59.234%	26.994%	54,715%	52,346%	50.045%	0.000%	
Saldo final	512,845	585,353	606,267	553,182	412,017	539,313	641,645	728,166	733,025	750,385	782,425	726,688	687,416	661,869	635,598	610,976	584,413	557,517	532,497	
Servicio de la deuda total	1,207,738	1,416,875	1,411,250	1,411,850	1,570,163	1,117,725	1,117,675	1,116,725	1,114,800	1,116,975	1,117,950	1,117,800	1,115,563	1,117,163	1,117,375	1,115,200	1,116,650	1,116,450	1,114,038	22,649,963
\$6,625,000 Servicio propuesto de la deuda Serie de 2026					149,063	668,125	661,475	659,375	651,600	653,375	649,250	649,450	643,750	642,375	640,100	631,925	633,075	633,100	627,000	9,193,038
Servicio actual de la deuda	1,207,738	1,416,875	1,411,250	1,411,850	1,421,100	449,600	456,200	457,350	463,200	463,600	468,700	468,350	471,813	474,788	477,275	483,275	483,575	483,350	487,038	13,456,925
Total de fondos Se disponibles	1,720,583	2,002,228	2,017,517	1,965,032	1,982,179	1,657,038	1,759,320	1,844,891	1,847,825	1,867,360	1,900,375	1,844,488	1,802,979	1,779,031	1,752,973	1,726,176	1,701,063	1,673,967	1,646,534	*
Recaudaciones de impuestos @ 99,00%	18	1,479,125	1,420,457	1,346,640	1,417,934	1,236,781	1,209,221	1,190,412	1,105,096	1,119,675	1,134,983	1,046,414	1,061,757	1,077,867	1,077,867	1,077,867	1,077,867	1,077,867	1,077,867	21,235,694
Tasa de Ri impuestos/\$100 de tasación fiscal		0.200000	0,190000	0.180000	0.180000	0.150000	0,130000	0,120000	0,110000	0.110000	0.110000	0.100000	0.100000	0.100000	0.100000	0.100000	0.100000	0.100000	0.100000	ļ
Porcentaje de crecimiento de la AV		17.936%	1.088%	0.070%	5.294%	4.669%	12,813%	6.648%	1,272%	1,319%	1.367%	1.416%	1.466%	1.517%						
Tasación fiscal gravable del año anterior	633,423,656	747,032,924	755,160,800	755,690,132	795,697,820	832,848,891	939,565,872	1,002,030,576	1,014,780,459	1,028,167,836	1,042,224,581	1,056,984,164	1,072,481,726	1,088,754,166	1,088,754,166	1,088,754,166	1,088,754,166	1,088,754,166	1,088,754,166	
Interés capitalizado	(6)	530	;(€	Э	i de	9	÷//	*	.51			đ					15	15	ifi	
Ganancias de los intereses del fondo al @ 2,000%	17,035	10,257	11,707	12,125	11,064	8,240	10,786	12,833	14,563	14,660	15,008	15,649	14,534	13,748	13,237	12,712	12,220	11,688	11,150	243,217
Año que termina Saldo del fondo inicial el 12/31 al 06/30/2022	1,703,547	512,845	585,353	606,267	553,182	412,017	539,313	641,645	728,166	733,025	750,385	782,425	726,688	687,416	691,869	865,569	610,976	584,413	557,517	
Año que termina el 12/31	2022	2023	2024	2025	2026	2027	2028	2029	2030	2031	2032	2033	2034	2035	2036	2037	2038	2039	2040	Totales

Suposiciones: (1) El crecimiento en la tasación fiscal representa el valor de 2022 del Distrito de \$747,032,924 más el valor proyectado del desarrollo y la valorización anual del Área Definida A. (2) Sin aumento en la tasación fiscal después del año fiscal 2034. (3) incluye venta de autorización de bonos restante del Distrito por \$6,625,000 en 2026 a una tasa de interés del 4,50%. (4) Ganancias por interés del 2,00% sobre fondos del servicio de la deuda invertidos.

INFORMACIÓN PARA EL VOTANTE – PROPOSICIÓN C

Lenguaje que aparecerá en la boleta

LA EMISIÓN DE HASTA \$44,800,000 EN CANTIDAD TOTAL DE CAPITAL DE BONOS DE REEMBOLSO PARA REEMBOLSAR BONOS EMITIDOS PARA INSTALACIONES DE AGUA, ALCANTARILLADO SANITARIO Y DRENAJE PARA PRESTAR SERVICIOS AL ÁREA DEFINIDA A Y CUALQUIER BONO DE REEMBOLSO RELACIONADO CON ESTO, Y LA IMPOSICIÓN DE IMPUESTOS SOBRE TODA PROPIEDAD GRAVABLE DENTRO DEL ÁREA DEFINIDA A, SIN LÍMITE EN CUANTO A TASA O CANTIDAD, SUFICIENTES PARA PAGAR EL CAPITAL Y EL INTERÉS DE LOS BONOS

Requisitos estimados de servicio de la deuda para bonos garant	izados por impuestos ad valorem
Bonos de reembolso a autorizar	
Capital de bonos de reembolso a autorizar para el Área Definida:	\$44,800,000
(+) Interés estimado de los bonos de reembolso a autorizar para el	\$14,263,950
Área Definida (al 2.20%):	
(=) Requisitos estimados de capital e interés combinados:	\$59,063,950
Bonos pendientes al 15 de febrero de 2023	
Capital de los bonos pendientes:	\$9,760,000
(+) Interés estimado restante sobre bonos pendientes:	\$2,489,188
(=) Requisitos estimados de capital e interés combinados:	\$12,249,188

Aumento anual, máximo y estimado en impuestos

\$0.00

Aumento anual, máximo y estimado en impuestos sobre una residencia principal de \$100,000:

(Comparando la tasa de impuestos para servicio de la deuda actual con

la tasa de impuestos para servicio de la deuda anual máxima

que se muestra en Flujo de caja pro forma adjunto)

Resumen de suposicio	ones importantes
Cambios en futuras tasaciones fiscales gravables:	Consultar Flujos de caja pro forma adjuntos
Recaudaciones anuales de impuestos:	99.00%
Programa de emisión para bonos de reembolso a	
autorizar para el Área Definida:	Consultar Flujos de caja pro forma adjuntos
Tasas de interés sobre los bonos de reembolso a	
autorizar para el Área Definida:	3.00%
Programa de amortización para bonos pendientes del	
Distrito:	Consultar Flujos de caja pro forma adjuntos
Programa de amortización para bonos adicionales del	
Distrito a emitir de la autorización o autorizaciones	
previas:	Consultar Flujos de caja pro forma adjuntos
Programa de amortización para bonos a autorizar para el	
Área Definida:	Consultar Flujos de caja pro forma adjuntos
Programa de amortización para bonos de reembolso a autorizar para el Área Definida:	Consultar Flujos de caja pro forma adjuntos

Tasa de impuestos para servicio de la deuda actual: Tasa de impuestos de Operaciones y Mantenimiento actual:

Tasa de impuestos total actual: Suposiciones adicionales:

\$0.20 por cada \$100 de tasación fiscal gravable.

\$0.0925 por cada \$100 de tasación fiscal gravable. \$0.2925 por cada \$100 de tasación fiscal gravable.

- A pesar de que el Montgomery County Municipal Utility District No. 39 del Condado de Montgomery, Texas (el "Distrito") está autorizado por ley a emitir bonos de reembolso para diversos propósitos, los estimados provistos en este documento se basan en la suposición de que los bonos de reembolso cumplirán con las Secciones 2 y 3.01 de la Ordenanza Nro. 1381-97 de la Ciudad de Conroe y producirán, entre otras cosas, ahorros para servicio de la deuda a valor actual neto del tres por ciento o más de la cantidad de capital de los bonos a reembolsar y una fecha de vencimiento final de los bonos de reembolso que no es posterior a la fecha de vencimiento final de los bonos reembolsados.
- Un aumento de la tasa de impuestos para servicio de la deuda puede ser compensado por una baja en la tasa de impuestos de Operaciones y Mantenimiento para mantener la tasa de impuestos total. Análogamente, una baja en la tasa de impuestos para servicio de la deuda puede ser compensada por un aumento en la tasa de impuestos de Operaciones y Mantenimiento (sin superar la tasa de impuestos de Operaciones y Mantenimiento máxima autorizada) para mantener la tasa de impuestos total.
- Consultar suposiciones adicionales en los Flujos de caja pro forma.

Los estimados provistos en este Documento de información para los votantes son exclusivamente a título ilustrativo en respuesta a la Sección 1251.052(b) del Código de Gobierno de Texas. La Junta Directiva (la "Junta") del Montgomery County Municipal Utility District No. 39 del Condado de Montgomery, Texas (el "Distrito") cree que dichos estimados y las suposiciones importantes en las que se basan son imparciales y razonables al 15 de febrero de 2023. Dichos estimados no forman parte de la Proposición a ser presentada a los votantes y no se deberían interpretar como un límite, enmienda o modificación de cualquier otro modo del lenguaje expreso de dicha Proposición y, en la medida permitida por ley, no crean un contrato con los votantes respecto de los términos a partir de los cuales los bonos a autorizar en virtud de dicha Proposición pueden ser emitidos o la tasa de impuestos que puede ser aplicada para pagar dichos bonos. De autorizarse la emisión de los bonos descritos en la Proposición, la Junta Directiva determinará el programa para la emisión de dichos bonos, los términos según los cuales dichos bonos se emitirán y la tasa de impuestos para servicio de la deuda

8 10 m

aplicada para disponer el pago del capital y el interés de cualquiera de dichos bonos, conforme con dicha Proposición y tal como lo autoricen ahora o más adelante la constitución y las leyes del Estado de Texas. Por consiguiente, el Distrito no puede realizar ni realiza ninguna declaración, garantía ni proporciona ningún aval en cuanto a una tasa de impuestos específica para el servicio de la deuda que se aplicará para financiar el pago del capital y el interés de cualquiera de dichos bonos.

	12
	Ò
	- 2
ø	
H	
u	14
а	8
н	3
я	4
я	-
ш	1
ы	3
м	C
۵	2
ш	9
뭐	
ш	12
я	
я	163
	ë
×	1
н	Ĝ
В	13
=	Ш
ы	1
а	
ы	
в	
湖	0
6	
а	Σ
ⅎ	l a
Montgomery County Municipal Utility District No. 39 Area Definida A	standard south right de la la said and services for a service south de service de service a service de service de la service de serv
Сi	- 5
ы	1
a	麟
Ħ	3
а	
臼	
в	c
윘	- 9
-	۲,
	3
	(7)
	. 5
	Area Ortinida A

% de cobaçura para el servido	de denda	72.692%	45 144%	44,002%	#451 E4	247.81850	46.677%	45.3895	44,285%	20.537%	41,10,11	** ADDIN	47.9400	51.00KW	33.1529	N246 25	63,2475	20000	A CORCE	66.71616	10.00	AS-862%	\$5.47745	54.994 kg	Se Awar	23 44 25 4	A 069K	N1881W	6A.224%	840374	86 168%	19352	39.507%	222	44,276%	80000	
	Saldo Ilnak	312,500	636 924	1.051.891	1 288 105	1,317,844	1355051	1,379 588	1,401,422	1,449,593	1,474,028	1,482,249	1355.734	1 695,700	1,820,405	1,941,512	2071.574	2 200 400	2 AND 498	2178100	233000	2 151 657	2 141 679	2,127,250	2.10884	2,000,014	204.80%	1 381 519	873.834	346,713	576 855	A25,338	237,230	184275	44,703	54.391	
Servido (le la	deuda tuttat	196.00	539,400	1,296,050	2,187,700	2631.900	2751330	2 892 300	3,031,455	3 178 100	3,121,500	3,403,600	3,105,600	3.304 BS0	3.292,250	3298,300	1291,000	220.000	3 259,450	17/6 200	3367,108	3 275 700	3 266 900	3271.150	1773000	2774 600	\$ 254 300	2 766 550	2.3%,100	1319300	698 200	000,000	3,34,000	338,000	344,750	92 700	99,795,150
1.5	1041			w		1.6			-	٠							-	630.000	670,850	6.00, 200	644.900	671,050	672,700	678,900	874 500	C74 000	669 300	673 300	611,100	669,850	672.450	663,650	336,000	196,000	244,750	92,700	12.231.450
5 S	2041	÷			3	0		0				190					Secret Secret	1000 0000	006 869	1003 600	(A94, A00)	(599,400)	(700,800)	1706.000	1004,000	TOTAL POOL	1008 E001	(702 200)	1000(443)	10/4 300s	(697.800)	1600,000	(564 100)	(404,000)	1200,1150	1001-111	1015,015,010
5 5	2036		×		٠			,	28	-9	+		188,100	2 598 550	2597,330	2364,400	2,959,900	2000.000	2 598,600	3 570 500	2.956.130	2 604 650	2 594 200	2 592 250	2,598,400	COUNTY OF THE PARTY OF THE PART	2 345 100	2,093,250	1,724,300	649.610	25,750						46,832,300
9 9	2036	2	Q.	0	12	12		v					6871.05GE	12,702,1001	12,699,500	(2,6% £600)	12 344 1001	14. roo non	2,703,100	fig. 100 store	(3.03.000)	2 706 200	12 698,700	2 695 800	17.601,0001	C 202 TOO!	12 the 1/01	(2 195 800)	11.823,0001	1001,1473	(127 200)						10(5,181,85)
0 9 9	2034				÷			K			47,700	130,400	118000	122 400	130,600	118.600	127,000	200,000	177,000	118 000	110.000	122.900	119,900	121,900	118 600	170.000	112,800	118 900	119,700	110,100	120,400	120,300	119,900	119,200	118,300	121,900	3,254,300
o de te	2033		. *			. 4		E		008.12	133,600	136,800	134,700	157,600	135,200	11/2/00	155,100	200	200	174.100	134,300	155.900	157,000	157,800	134 100	111,300	153,700	158 200	11/300	155,900	154 300	157,400	154,900	197.100	533.00		4,271,900
0 e e e	2032		. 10	18		26			34,610	147,300	165,300	648,100	146,500	149 500	147,100	149,700	147,000	200	146,300	110000	144.400	147,800	148,900	149.700	1,00,000	100,000	150,000	149,160	148,100	147,200	145 600	148 700	145.200	101,100		,	4.052.230
0 9 8	2031		1		(4)	5.5		55,800	141,400	139 800	138,000	141,300	133,100	142 000	139,600	142,500	171.000	141.000	138.800	000.00	134.800	140,300	141.400	142,200	142,700	000 77	142,800	141,100	140 /00	139,400	142,800	140,500	143,100	,			3.864.800
9 59	2030	8	21			æ	53.250	136,500	134,700	132 900	114,100	134,000	131,300	134,800	132,400	135,000	132,300	000	136 600	135,000	154.400	132 500	133,600	134 400	134,403	001,411	135,000	131300	133,600	116,800	134.700	132 500				,	3,540,450
0 24	2029				(*)	94.100	336,450	129,900	124,100	126,300	133,100	127,400	130,300	127,900	125,300	178.100	130,400	000 000	129 400	277.800	139 300	30,300	126,100	126,900	00772	11100	125,500	126,400	177,400	129.100	137,700		5			2	3,501,400
8 - 8 s	3028				248,400	616,800	073.000	625 600	625,300	627 600	627,700	637,700	636.100	624.400	617,100	628 900	624,800	047.400	629 500	500,000	636.400	626 600	625 600	628.400	574 700	CON 1000	625 200	625 500	639.000	631.600			5			à	17,167,800
\$14,145,000 Servido propuesto de la deuda Serie de	2027	2	*	424 350	1 058 700	1,0/0,000	1,671,400	1 071 400	1,070,160	1 068 700	1,011,000	1,072,100	1.0/2,000	1,070,700	1,073,300	1,055,300	0076501	1000.000	1,068,800	1022 600	1011100	1,072,100	000'690'1	1,068,800	1071700	000 000	1 072,300	1 072 900	1,073,600		1	v			40	147	29,338,010
\$4,910,000 Servicio propuesto de la deuda Serie de	2026	,	147,300	369 600	370,100	330300	310,200	369 800	\$74,300	312,500	371,200	374,300	371,800	374 000	370,500	171,900	1/1/600	100	372 200	174 670	371 800	373 600	374 500	369 500	173,900	377,100	370.000	311 000				9	(6.1				10,117,500
\$6,535,000 Servicio propuesto de la deuda Serie de	2025	050744	392,100	502 100	200 500	103.600	351,100	503.300	554,500	200 900	101,500	101,700	101,100	805 100	303,100	00,000	00,500	343,490	203 200	CAST CAST	V02.500	503 600	503 500	502,200	007 100	00/100	503 500		7		7.47	7.8				*	11.650.410
Total de fondos	dimonthles	56130	1,176 324	2 347 941	3.475 805	2,939,744	4301,401	4 271 888	4,446,317	4,627,533	4,755,528	4394343	433,444	5,000,550	5,112,655	5235.63	5,763,424	3,030,000	5478.548	CACCAR	107(0)	5,427,357	5,408,579	5,398,400	380.09	The same of	C 341 100	4.148.169	3,364.934	1,905 213	1,275,055	1,095,848	773 230	W0276	200,455	147,091	171
Recaudaciones de Impuestos 🚱	%00°66		481,782	849 578	1,905,076	133440)	2,650,201	2 783 236	2,572,357	3,068 517	1371,143	3,383,040	3,383,040	3.383 040	3,383,040	3,383,646	3,347,040	A. Marine	3,213,886	1111111	3313468	3.213.848	3,213,688	3,213,888	1211.00	2000	3713.800	2029.834	1,310,672	1,014.912	676 608	507 456	338 304	338 306	101,491	101.431	88,411,624
	de tasadón fiscal		1,000000	0000001	1,00000	1,000000	1,000000	1,000000	1,00000	1,000000	1000000	1,00000	1,000000	1,000000	1.000000	1,00000	1,00000	O DE DOOR	0.00000	Canada	0.00000	0 950000	0 950000	0 950000	0.000	000040	0.97000	0000000	0.970000	0300000	0 200000	0.150000	0 100000	0,00000	0000000	0.030000	ďί
Tissackon fiscal Porcentale de Tasa de gravable del año crecimiento de la impuestos/5100	AV	No. William	454.828%	76 341%	124,336%	32.444%	3,000%	3,000%	3,000%	3,000%	1,000%	3,000%																									
Tasadón fiscal gravable del año	anterior	8,239,638	48 664 895	85 815 967	192 532,948	254.997.642	261,141,535	281 134,912	255,191,657	309 951 240	335,448,802	34,7130	341,221,242	341,721,242	341,721,242	MUNIOR	341,771,247		41,777,782	CH 101 101	341 (1130)	341,721,242	341,721,242	341,721,382	30,771,302	341,631,44	341,221,242	M1.221.343	341,721,313	341,721,242	341,721,242	341,721,242	341,721,242	341,721,242	341,721,362	341,721,242	
nierės	catal elizado	144,150	294 600	848,700	496 800	101,600	106.500	111 600	117,300	123 600	95,400		0	*			ē					(3	4	1							100	9	(8)			9	2,588,050
Ganandas de los Intereses del Iondo al @	2.000%		7.842	12,738	21 038	25,762	MIN	100,72	11.557	28.169	21.102	23,481	29.55	31.716	33,914	35.458	JAAN		44,413	11813	41.004	43.401			47.75	47.007	41.710	47.336	1/632	17.476		-			3446		1,048,66.7
ANo que termina Saldo del fondo Inicial	al 01/01/2025	,	392,100	636,924	1,051,891	1,188,105	1,312,844	1,390.01	1,375,58	1 407 427	1,445,593	1,A74.038	1,482,783	1,545,754	1.695,700	1,830.403	1,941,553	200000	2 220 547	2 148 577	21/9.665	2,170,067	2,151,657	2141,673	2,127,250	2 104 225	3,005,511	2,076,809	413,186.1	873.834	586,713	576,800	AUC. NO.	22,230	184.279	44,703	
ive (ermina) Sak	el 12/31	2025	2026	2027	2028	2029	2030	2031	2032	2013	2014	1033	3036	2037	2038	2019	2000	100	2042	300	3045	2046	2047	2048	2049	2020	2021	2053	304	2055	2056	2057	2058	10.0	2060	1061	Totales

Seppopores. (1) When text or textures the vicene returns in first Delesia a in issue of its share 1055 a 2014.
(1) That is returned resulted (000 Vicents) uses a factorist and results results.
(1) Therefore to principally by the control of the boost of whell control experiments is (1) Therefore the following the principal by the control of the boost of which control experiments (1) Therefore the principal principal by the control of the principal princ

Montgomery County Municipal Utility District No. 39 - Área Definida A Análisis de la tasa de impuestos para el servicios de la deudo de servicios públicos

o de	36.196%	11.478%	42.941%	15,231%	97%	48,253%	57.458%	65.318%	65.626%	67.122%	826	65.141%	61,532%	59.234%	56.994%	15%	52.346%	50.045%	9600000	
% de cobertura para el servicio de deuda	36.1	41.4	42.9	35,2	36.8	48.2	57.4	65.3	9.59	67.1	6.69	65.1	61,5	59.2	56.9	54.7	52.3	20.0	0.0	
Saldo final	512,845	585,353	606,267	553,182	412,017	539,313	641,645	728,166	733,025	750,385	782,425	726,688	687,416	661,869	635,598	610,976	584,413	557,517	532,497	
Servicio de la deuda total	1,207,738	1,416,875	1,411,250	1,411,850	1,570,163	1,117,725	1,117,675	1,116,725	1,114,800	1,116,975	1,117,950	1,117,800	1,115,563	1,117,163	1,117,375	1,115,200	1,116,650	1,116,450	1,114,038	22,649,963
\$6,625,000 Servicio propuesto de la deuda Serie de 2026					149,063	668,125	661,475	659,375	651,600	653,375	649,250	649,450	643,750	642,375	640,100	631,925	633,075	633,100	627,000	9,193,038
ervicio actual de la deuda	1,207,738	1,416,875	1,411,250	1,411,850	1,421,100	449,600	456,200	457,350	463,200	463,600	468,700	468,350	471,813	474,788	477,275	483,275	483,575	483,350	487,038	13,456,925
Total de fondos Servicio actual de disponibles la deuda	1,720,583	2,002,228	2,017,517	1,965,032	1,982,179	1,657,038	1,759,320	1,844,891	1,847,825	1,867,360	1,900,375	1,844,488	1,802,979	1,779,031	1,752,973	1,726,176	1,701,063	1,673,967	1,646,534	1
Recaudaciones de impuestos @ T 99.00%	(*)	1,479,125	1,420,457	1,346,640	1,417,934	1,236,781	1,209,221	1,190,412	1,105,096	1,119,675	1,134,983	1,046,414	1,061,757	1,077,867	1,077,867	1,077,867	1,077,867	1,077,867	1,077,867	21,235,694
Tasa de Re impuestos/\$100 de tasación fiscal		0,200000	0,190000	0.180000	0.180000	0.150000	0.130000	0,120000	0,110000	0.110000	0.110000	0.100000	0,100000	0,100000	0.100000	0.100000	0.100000	0.100000	0.100000	Í
Porcentaje de crecimiento de la i		17.936%	1,088%	0.070%	5,294%	4,669%	12,813%	6.648%	1.272%	1.319%	1.367%	1.416%	1.466%	1.517%						
Tasación fiscal gravable del año anterior	633,423,656	747,032,924	755,160,800	755,690,132	795,697,820	832,848,891	939,565,872	1,002,030,576	1,014,780,459	1,028,167,836	1,042,224,581	1,056,984,164	1,072,481,726	1,088,754,166	1,088,754,166	1,088,754,166	1,088,754,166	1,088,754,166	1,088,754,166	
Interés capitalizado	ir.	330	54	(4)		e	90	81	*			18	3	(*		٠	at	ř	ii†	
Ganancias de los intereses del fondo al @ 2.000%	17,035	10,257	11,707	12,125	11,064	8,240	10,786	12,833	14,563	14,660	15,008	15,649	14,534	13,748	13,237	12,712	12,220	11,688	11,150	243,217
G Año que termina Saldo del fondo inicial el 12/31 al 06/30/2022	1,703,547	512,845	585,353	606,267	553,182	412,017	539,313	641,645	728,166	733,025	750,385	782,425	726,688	687,416	661,869	635,598	610,976	584,413	557,517	1
Año que termina S el 12/31	2022	2023	2024	2025	2026	2027	2028	2029	2030	2031	2032	2033	2034	2035	2036	2037	2038	2039	2040	Totales

Suposiciones: (1) El crecimiento en la tasación fiscal representa el valor de 2022 del Distrito de \$747,032,924 más el valor proyectado del desarrollo y la valorización anual del Área Definida A. (2) Sin aumento en la tasación fiscal después del año fiscal 2034. (3) Incluye venta de autorización de bonos restante del Distrito por \$6,625,000 en 2026 a una tasa de interés del 4.50%. (4) Ganancias por interés del 2.00% sobre fondos del servicio de la deuda invertidos.